

Afgørelser – Reg. nr.:

Fredningen vedrører:

Bemærkninger:

Bemærkninger om formål og bestemmelser:

Denne fredning indeholder ingen udtrykkelig formålsbestemmelse. Formålet må derfor udledes ud fra en fortolkning af fredningsafgørelsen. I dokumentet er de generelle bestemmelser fremhævet. Den fremhævede tekst er vejledende og er fremhævet som hjælp til læseren. Fredningens generelle bestemmelser kan også optræde uden for de markerede områder. Et fuldstændigt billede af formål og bestemmelser forudsætter, at hele afgørelsen fra fredningsnævn og Overfredningsnævnet/klagenævn læses.

[Tryk her for at komme direkte til den vejledende fremhævning af bestemmelserne](#)

Domme:

Taksationskommissionen:

Overfredningsnævnet:

Fredningsnævnet:

Kendelser:

Deklarationer:

Dispensationer: sidst i filen med nyeste til sidst

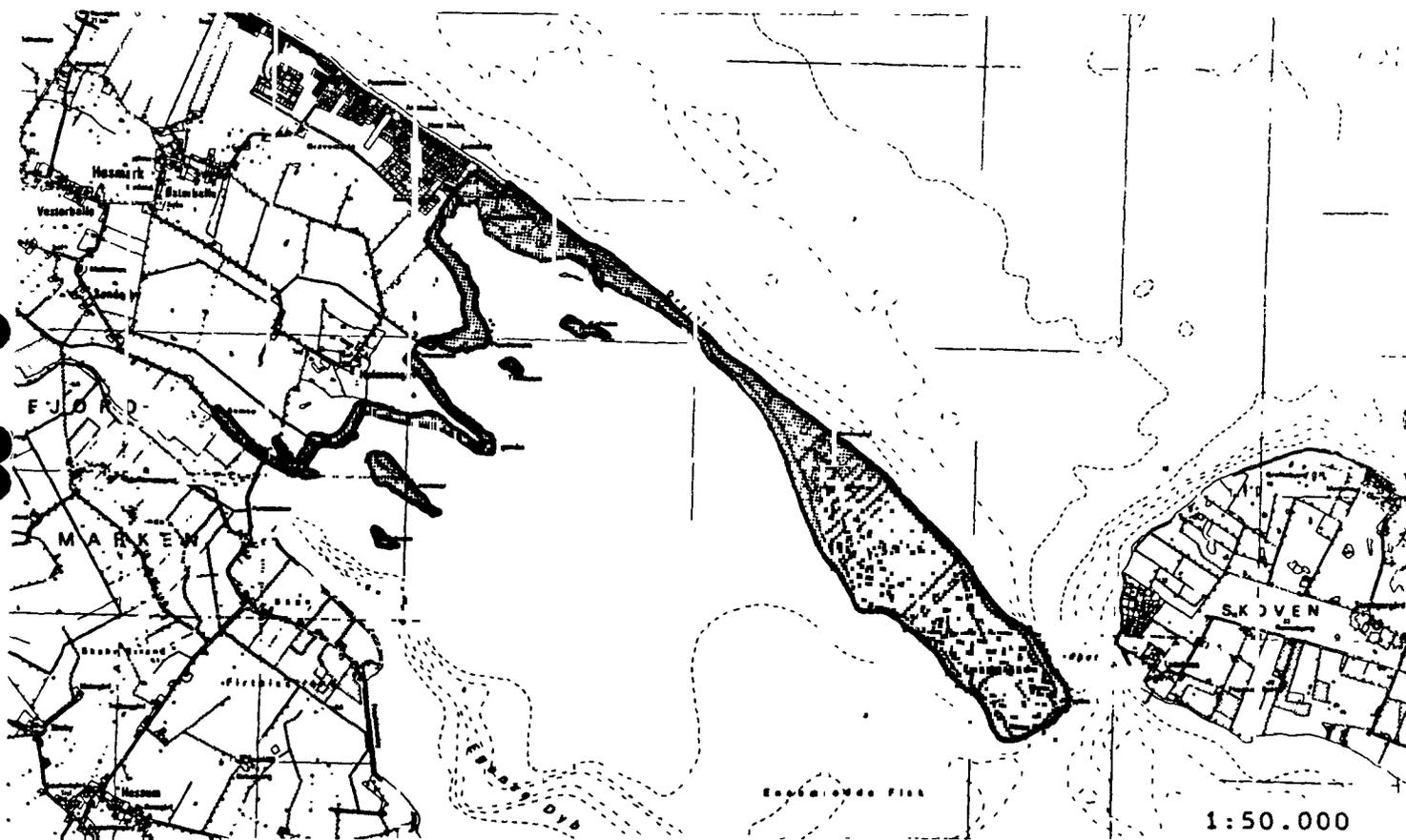
OVERFREDNINGSNÆVNET >

Lokalitet: Enebærodde samt småholmene Leammer, Ægholm, Kyholm og Trindelen.

Kommune: Otterup

Sogn : Norup

Reg. nr.: 471-05-02



Ejer : Privat

Areal : 295,86 ha

Fredet : FN 28/4-1977
OFN 12/10-1980

Formål : Landskabsbevaring og naturpleje samt sikring af adgangsmuligheder for offentligheden.

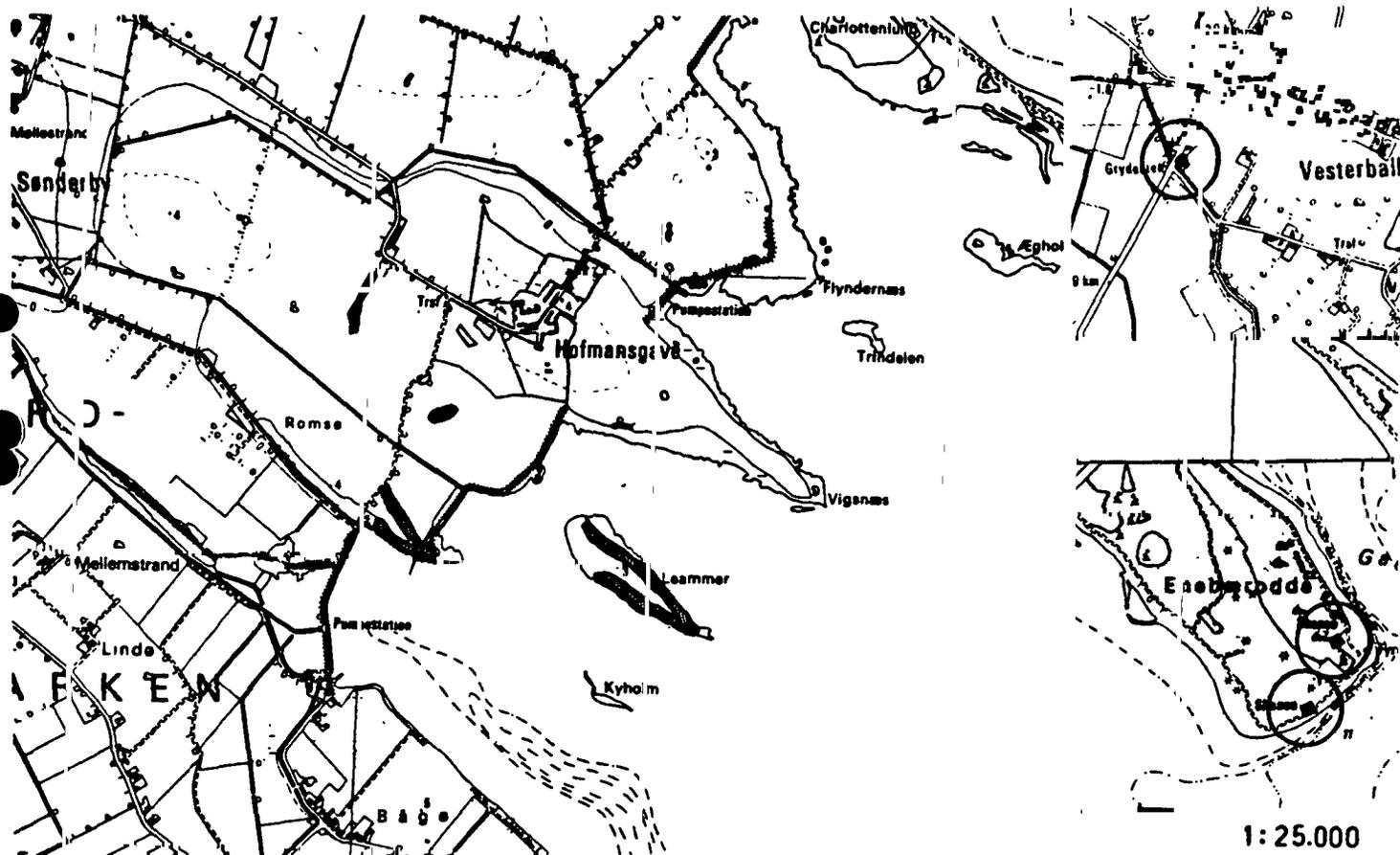
Indhold : Arealerne må ikke bebygges, ligesom der ikke må opstilles skure, campingvogne, telte, master m.v.. Terrænændringer må ikke foretages bortset fra arbejder, der har forbindelse med kystsikring. På arealer, der henligger som hede eller anden naturtilstand, skal fredningsmyndighederne efter aftale med Naturfredningsrådet og i samråd med ejeren kunne iværksætte landskabsplejeforanstillinger med henblik på at bevare og udvikle særlige plantesamfund. Offentlig adgang til fods eller på cykel ad de eksisterende veje.

Lokalitet: Hofmansgave samt Grydestenen på matr. nr. 66^b Hasmark by.

Kommune: Otterup

Sogn : Norup

Reg. nr.: 471-05-01



Ejer : Privat

Areal :

Fredet : FN 28/7-1928

Formål : Bevaring af bevoksninger på Hofmansgave samt skanser på Enebærødde. Endvidere fredning af en meget stor sten fra istiden.

Indhold : De fredede arealer skal bevares i deres naturlige tilstand og bibeholdes uforandret. Træerne må ikke beskæres heller ikke ved navneindsikring eller trykkes af anden bevoksning, og må ikke omhugges, uden at forstlige hensyn gør det nødvendigt og da kun efter aftale med fredningsnævnet. Der må ikke graves grus på de fredede arealer.

KORT 1313 II NV

REG. NR. 222

12/10-1980

År 1980, den 12. oktober 1980 afsagde overfredningsnævnet følgende
k e n d e l s e

i sag nr. 2344/77 om fredning af Enebærodde i Otterup kommune, Fyns amt.

Fredningsnævnet for Fyns amts nordlige fredningskreds afsagde den 28. april 1977 kendelse om fredning af Enebærodde med omliggende småholme og kystbræmmer langs Odense fjord. Fredningssagen er rejst af det daværende fredningsplanudvalg for Fyns amt.

Fredningen omfatter ca. 296 ha ejet af Stiftelsen Hofmangave. Fredningen tilsigter i første række at bevare de landskabelige værdier i området og beskytte de til området knyttede naturvidenskabelige interesser i navnlig botanisk og zoologisk henseende, bl.a. ved foranstaltninger til bevaring eller genskabelse af østdanske hedesamfund. Fredningen tilsigter endvidere at give offentligheden en øget adgang til Enebærodde under respekt af de naturvidenskabelige interesser. Fredningsnævnet tilkendte stiftelsen 450.000 kr. i erstatning for fredningen.

Fredningsnævnets kendelse er forelagt overfredningsnævnet i henhold til § 25 i den dagældende naturfredningslov og er tillige påklaget til overfredningsnævnet af Fyns amtsråd, miljøministeriet og Fonden af 23. april 1963.

Amtsrådet har påstået fredningserstatningen nedsat og henstillet det bestemt, at amtskommunen kun skal udrede 10 % af erstatningen.

Miljøministeriet, skovstyrelsen, har ønsket nogle ændringer af fredningsbestemmelserne for så vidt angår et 0,5 ha stort parkeringsareal.

Fonden af 23. april 1963, der er indehaver af et lejemål til fordel for Det danske Spejderkorps, har ønsket fredningsbestemmelserne udformet således, at fredningen ikke vil hindre den rådighed, som lejekontrakten hjemler fonden og

medlemmer af de anerkendte spejderkorps.

For overfredningsnævnet er udtalelser om fredningens indhold endvidere afgivet af stiftelsen, naturfredningsrådet, fredningsplanudvalget og kommunen.

Efter besigtigelse af området har overfredningsnævnet besluttet at tiltræde den af fredningsnævnet bestemte fredning med enkelte ændringer, som der er redegjort nærmere for i den rundsendte oversigt af 21. september 1978 over overfredningsnævnets beslutninger i sagen. Ændringerne indebærer bl.a., at det 0,5 ha store areal, der efter fredningsnævnets kendelse skulle afstås til det offentlige til anlæg af en parkeringsplads, udgår af fredningen, idet overfredningsnævnet ikke har anset det for rimeligt, at en parkeringsplads det pågældende sted skulle anlægges og vedligeholdes af staten, og idet Otterup kommune eller eventuelt Fyns amtskommune har anden mulighed for at gennemføre parkeringsanlægget, når behovet herfor måtte opstå.

Da fredningsplanudvalgene er ophævet fra 1. januar 1979, må der foretages den formelle ændring af de tidligere meddelte fredningsbestemmelser, at beføjelserne for fredningsplanudvalget i stedet tillægges amtsrådet.

Fredningsbestemmelserne for det område, der er afgrænset på kortet, som hører til overfredningsnævnets kendelse, er herefter:

Bestemmelser

§ 1. Yderligere bebyggelse må ikke finde sted, og der må ikke opstilles skure eller andre indretninger af bygningsmæssig karakter, ej heller campingvogne, telte eller andre til beboelse tjenlige indretninger.

Fredningen skal dog ikke være til hinder for, at teltslagning på de af Det danske Spejderkorps benyttede 5 lejrpladser ved Martinegården kan finde sted i samme omfang som hidtil.

§ 2. Der må ikke opstilles master eller føres luftledninger hen over de fredede arealer. Disse må heller ikke benyttes til henkastning af affald, som bilophugningspladser eller til lignende formål.

§ 3. Terrænændringer må ikke foretages.

Fredningen skal dog ikke være til hinder for, at der på Enebærodde efter nærmere aftale mellem ejeren og Fyns amtsråd udvindes grus og sand til brug for kystsikringsarbejder, eller for øvrige terrænændringer der har forbindelse med kystsikring.

Fredningen skal heller ikke være til hinder for brøndgravning i forbindelse med de af Det danske Spejderkorps benyttede lejrpladser ved Martinegården.

§ 4. Landvindingsarbejder må ikke iværksættes.

§ 5. Kørsel med bil, motorcykel eller knallert, bortset fra nødvendig arbejdskørsel og anden hermed ligestillet kørsel, må ikke finde sted.

§ 6. De arealer inden for det fredede, som på kendelseskortet er vist med signatur for tilplantet areal, opdyrket areal eller græsningsareal, kan udnyttes af ejeren som hidtil, herunder til jordbrugsvidenskabelige forsøg. Yderligere opdyrkning eller tilplantning må ikke foretages. Fyns amtsråd kan efter aftale med ejeren og naturfredningsrådet søge opdyrkede og tilplantede arealer retableret som overdrev el.lign.

På de arealer på Enebærødde, som på kendelseskortet er vist uden signatur, og som er uopdyrkede, kan amtsrådet efter aftale med naturfredningsrådet og efter forudgående drøftelse med ejeren iværksætte landskabsplejeforanstaltninger med henblik på at bevare og udvikle særlige plantesamfund eller arealernes karakter af hede.

Ved fortsat afgrænsning af kystbræmmerne imod Odense fjord og af småholmene, Egholm, Kyholm, Tundelen og Leammer skal den eksisterende selvgroede bevoksning på kystskrænterne beskyttes imod ødelæggelse fra kreaturerne.

§ 7. Der tillægges almenheden ret til at færdes til fods og på almindelig cykel ad de til enhver tid eksisterende veje langs Enebærøddes kyster og ad tværvejen ved Martinegården.

Efter forudgående henvendelse til ejeren kan ekskursioner og videnskabelige studier foretages på de fredede arealer.

Erstatningsspørgsmålet i sagen er afgjort ved Stiftelsen Hofmangaves accept af overfredningsnævnets tilbud om en erstatning på 275.000 kr. med renter fra 28. april 1977. Beløbet er udbetalt.

Overfredningsnævnet har ikke fundet tilstrækkelig grundlag for at nedsætte den andel af erstatningen, som det efter hovedreglen i den dagældende naturfredningslovs § 33 påhviler amtskommunen at betale.

H e r e f t e r b e s t e m m e s :

Den af fredningsnævnet for Fyns amts nordlige fredningskreds den

28. april 1977 afsagte kendelse afløses af nærværende kendelse, således at ovenstående fredningsbestemmelser er gældende for det på kendeskortet viste område.

P. O. V.

Henning Andersen

FREDNINGSNÆVNET >

1313 II NV

REG. NR 222

28/4-1977

U D S K R I F T

A F

K E N D E L S E S P R O T O K O L L E N

F O R

FREDNINGSMÅVNET FOR FYNS AMTS NORDLIGE FREDNINGSKREDS.

År 1977, den 28 . april

blev der i sagen

j.nr. 85/76

Fredning af Enebærodde
med omliggende småholme og
kystbrømmer

afsagt sålydende

K E N D E L S E :

I rejsningssskrivelse af 31. marts 1976 har Fredningsplanudvalget for Fyns Amt rejst fredningssag for følgende områder af godset Hofmansgave i Otterup kommune: Enebærodde, småholmene Leammer, Ægholm, Kyholm og Trindelen samt udyrkede kystbræmmer langs Odense Fjord.

Områderne er matrikuleret under matr. nr.^e 1-a, 1-i, 1-b og 2 Hofmansgave Hovedgård, Norup sogn, og udgør ialt 296,36 ha, som ifølge tingbogen alle ejes af Stiftelsen Hofmansgave. Af det samlede areal udgør 203,91 ha uopdyrkede arealer og 6,2 ha opdyrkede arealer, mens 86,25 ha henligger som skovarealer. 44,5 ha er omfattet af naturfredningslovens skovbyggelinie, 169,3 ha af strandbeskyttelseslinien, mens 5,4 ha omfattes af beskyttelseslinien omkring fortidsminder. Med hensyn til arealberegninger iøvrigt henvises til den arealfortegnelse, der er optaget som bilag 1 til kendelsen.

Fredningspåstanden går i det væsentlige ud på bevaring af status quo - på Enebærodde med mulighed for, at de dyrkede arealer søges reableret som overdrev, hede eller lignende, og endvidere med mulighed for, f.s.v. angår de arealer, der henligger i naturlignende tilstand, at der iværksættes landskabsplejeforanstaltninger. I forbindelse med fredningen ønskes der tillagt almenheden ret til på Enebærodde at færdes til fods og på almindelig cykel ad eksisterende veje langs kysten og ad tværvejen ved Martinegård. Endelig skal der ved den planlagte kystvejs vestligste endepunkt fastlægges et 5.000 m² stort areal som fremtidig offentlig parkeringsplads.

Bekendtgørelse i henhold til naturfredningslovens § 13 har fundet sted i Statstidende for den 18. maj 1976 og i Fyns Tidende og Fyns Stiftstidende for den 17. maj 1976.

Om de fredningsmæssige interesser i området omkring Hofmansgave har Naturfredningsrådet - ifølge rejsningskrivelsen - i skrivelse af 18. december 1973 bl.a. udtalt:

" Hofmansgave hovedbygninger ligger hævet i forhold til fjordlandskabet på et lavt moræneland. Enebærodde og engene nedenfor godsets bygninger er marint forland.

De naturvidenskabelige interesser knytter sig i hovedsagen til Enebærodde og de udyrkede kyststrækninger, herunder de små holme ud mod Odense Fjord. Det lavvandede fjordområde udfor disse arealer har en væsentlig marinbiologisk og ornitologisk interesse.

Enebærodde er af særlig stor interesse med dens strandvoldssystemer med mellemliggende, tildels tørvefyldte lavninger. Strandvoldene er opbygget af rullesten, grus og sand, som er nedbrudt af havet på den fynske nordkyst og transporteret med strømmen dertil. Unge krumoddedannelser med afsnøring af smålaguner kan iagttages ved oddens sydøstspids.

Enebæroddes geologi har ikke indbudt til opdyrkning af betydning. Vegetationen kan derfor, bortset fra plantagerne ved Martinegård og oddens grund, karakteriseres som natur og halvkultur, og områderne har længe af botanikere og zoologer været kendt for sin efter fynske forhold usædvanlige flora med bl.a. hede af østdansk type, og enekrat med dertil knyttet fauna. Således betinger områdets udstrækning og variationen i plantevæksten ikke mindst en varieret og rig insekt- og fuglefauna.

Den oprindelige udvikling af hede og enekrat på Enebærodde har en nøje sammenhæng med tidligere tiders græsningsdrift, og

siden græsningen ophørte i midten af forrige århundrede har vegetationen efterhånden undergået ændringer - og gør det stadig. Eksperimenter med genoptagelse af græsning og evt. andre plejeforanstaltninger bør derfor komme på tale, såfremt en fredning skal have virkning på langt sigt. Det skal fremhæves, at Ørnebregdens ekspansion og udkonkurrering af andre plantesamfund frembyder et særligt problem.

Udover de naturhistoriske interesser knytter der sig væsentlige rekreative interesser til de under Hofmangave hørende kystlandskaber."

Fredningsplanudvalget har herefter udformet fredningspåstanden med henblik på at sikre alsidige muligheder for naturhistoriske studier - især botaniske og zoologiske - ved at beskytte landskabet og naturen og ved at åbne mulighed for gennem særlige driftsforanstaltninger at bevare eller genskabe østdanske hedesamfund.

Det er endvidere tilstræbt i begrænset omfang at lette offentlighedens muligheder for at kunne færdes på Enebærodde, men således at der ikke herved opstår konflikt i forhold til de nævnte naturvidenskabelige interesser.

Ved udformningen af fredningspåstanden har man endelig taget hensyn til, at nærmere angivne dele af Enebærodde fortsat skal kunne udnyttes af Stiftelsen, herunder til jordbrugsvidenskabelig forskning.

Om baggrunden for sagens rejsning er oplyst, at Stiftelsen oprindeligt havde tilbudt en frivillig, erstatningsfri fredning

under forudsætning af, at Enebærodde bevaredes som en halvø, og at de nødvendige sikringsarbejder sker ved offentlig foranstaltning, men at ministeriet for offentlige arbejder havde udtalt, at der efter den fulgt praksis ikke ville kunne stilles midler af statskassen til rådighed til eventuelle kystsikringsforanstaltninger på stedet. Stiftelsen har herefter tiltrådt, at der rejses normal fredningssag, således at fredningserstatningen vil kunne anvendes til kystsikringsformål.

Fredningspåstanden er tiltrådt af Naturfredningsrådet og Miljøministeriet, Fredningsstyrelsen.

Sagen har været forhandlet på møder den 4. oktober, den 3. november og den 2. december 1976 med repræsentanter for Stiftelsen Hofmangave, Fredningsplanudvalget, Otterup kommune, Fyns Amtskommune, Naturfredningsrådet og Danmarks Naturfredningsforening.

Otterup kommune og Danmarks Naturfredningsforening har under sagen anbefalet, at fredningen gennemføres i overensstemmelse med fredningspåstanden.

Stiftelsen har også under sagen erklæret sig enig i, at fredningen gennemføres, men har afvist en ordning, hvorefter fredningserstatningen helt eller delvist båndlægges til kystsikringsformål. Stiftelsen vil dog i det omfang, økonomien tillader det, og i det omfang, det er praktisk muligt, foranledige de til bevarelsen af Enebærodde som en halvø nødvendige kystsikringsarbejder udført.

Nævnet har med Stiftelsen forhandlet sig til enighed om

en fredningserstatning på kr. 450.000, hvorved nævnet har lagt vægt på ikke alene de åbenbare fredningsinteresser, der knytter sig til området, men tillige på, at fredningen også på dette punkt gennemføres i fuld enighed med Stiftelsen, som under ^{sagen} har nedsat sit erstatningskrav væsentligt. Der er dog fra Stiftelsens side givet udtryk for, at denne fredningserstatning langt fra er tilstrækkelig til dækning af de med de nødvendige kystsikringsarbejder forbundne omkostninger.

Nævnet må med de iøvrigt implicerede fredningsmyndigheder være enig i, at der til de af sagen berørte arealer knytter sig så væsentlige naturvidenskabelige og rekreative interesser, at en fredning af disse bør gennemføres, jfr. naturfredningslovens § 10, jfr. § 1 stk. 2. Da nævnet med hensyn til fredningens indhold endvidere i det hele kan tiltræde fredningspåstanden, således som denne er formuleret under sagen, vil fredningen være at gennemføre i det hele i overensstemmelse med fredningspåstanden, som nedenfor nærmere i overensstemmelse med denne bestemt.

I erstatning for fredningen vil der være at tillægge stiftelsen Hofmangave 450.000 kr., hvilket beløb vil være at udbetale til stiftelsen, da fredningen ikke skønnes at udsætte pantsikkerheden for fare. Erstatningen vil, jfr. naturfredningslovens § 33 stk. 1, være at udrede med $\frac{3}{4}$ af Statskassen og $\frac{1}{4}$ af Fyns Amtsfond.

Fredningskendelsen vil være at tinglyse servitutstiftende på de af fredningen omfattede ejendomme med prioritet forud for pantegæld, men med respekt af allerede tinglyste servitutter,

hvorom henvises til de respektive ejendommers blade i tingbogen.

Kendelsen vil i medfør af naturfredningslovens § 25 være at forelægge Overfredningsnævnet.

T H I B E S T E M M E S :

Der pålægges de på vedhæftede kortbilag til denne kendelse angivne arealer af matr. nre. 1-a, 1-b, 1-i og 2, alt af Hofmanskave Hovedgård, Norup sogn følgende fredningsbestemmelser:

STATUS QUO FREDNING

1. Yderligere bebyggelse må ikke finde sted, og der må ikke opstilles skure eller andre indretninger af bygningsmæssig karakter, ej heller campingvogne, telte eller andre til beboelse tjenlige indretninger.
2. Der må ikke opstilles master eller føres luftledninger henover de fredede arealer. Disse må heller ikke benyttes til henkastning af affald, bilophugningspladser eller lignende.
3. Terrænændringer må ikke foretages, bortset fra arbejder, der har forbindelse med kystsikring.
Fredningen skal ikke være til hinder for, at der på Enebærødde udvindes grus og sand til brug for kystsikringsarbejder efter nærmere aftale med ejeren og fredningsmyndighederne.
4. Landindvindingsarbejder må ikke iværksættes.
5. Automobilkørsel, bortset fra nødvendig arbejdskørsel og anden hermed ligestillet kørsel, må ikke finde sted.

6. Arealer på Enebærodde, der er tilplantet, opdyrket eller græsset kan som hidtil udnyttes af ejeren, herunder til jordbrugsvidenskabelige forsøg, men yderligere opdyrkning eller tilplantning må ikke foretages.

Fredningen er ikke til hinder for, at de opdyrkede arealer efter aftale med ejeren og Naturfredningsrådet søges reableret som overdrev, hede eller lignende.

På arealer, der henligger som hede eller i anden naturlignende tilstand skal fredningsmyndighederne efter aftale med Naturfredningsrådet og i samråd med ejeren kunne iværksætte landskabsplejeforanstaltninger med henblik på at bevare og udvikle særlige plantesamfund eller arealernes karakter af hede.

Ved fortsat afgræsning af kystbræmmerne imod Odense Fjord, småholmene Ægholm, Kyholm, Trindelen og Leammer skal den eksisterende, selvgroede bevoksning på kystskrænterne beskyttes imod ødelæggelser fra kreaturerne.

Offentlig adgang.

7. Udover de i henhold til naturfredningsloven gældende adgangsbestemmelser skal det for almenheden være tilladt at færdes til fods og på almindelig cykel ad de eksisterende veje langs Enebæroddes kyster og ad tværvejen ved Martinegård.

Efter forudgående henvendelse til ejeren kan ekskursioner og videnskabelige studier foretages på de fredede arealer.

Parkeringsplads.

8. Syd for den planlagte kystvejs vestligste endepunkt afstås et 5.000 m² stort areal med henblik på anlæg ved of-

fentlig foranstaltninger af en offentlig parkeringsplads, når Otterup kommune og fredningsplanudvalget skønner, at behovet herfor er tilstede.

I erstatning udbetales til Stiftelsen Hofmansgave kr. 450.000 med en årlig rente fra denne kendelses dato til beløbet kan hæves, på 1 % over den pr. ligenævntedato gældende af Danmarks Nationalbank fastsatte diskonto.

H. P. Pedersen

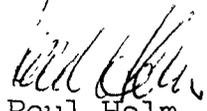
A. Brønserud.

J. Jensen

Udskriftens rigtighed bekræftes,

Middelfart, den 28. april 1977

P.f.v.


Poul Holm
fm.

KENDELSER>

af

Forhandlingsprotokollen for Fredningsnævnet for Odense Amtsrådsreds.

K e n d e l s e :

Stamhusbesidder Hofjægermester N.E.Hofman-Bang har ved den skete Afløsning af Stamhuset "Hofmangave" ønsket Iværksættelse af Fredning af nogle Bevoksninger m.v. paa "Hofmangave".

Efter at Fredningsnævnet for Odense Amtsrådsreds har be-
sigtiget Forholdene paa Stedet, maa Nævnet erkende, at de paagældende
Bevoksninger m.v. paa Grund af deres Ejendommelighed baade for Al-
menhedens Skyld og af historiske Hensyn er af væsentlig Interesse, og
Nævnet bestemmer derefter i Overensstemmelse med Hofjægermesterens
Ønske, at Fredning iværksættes af følgende:

1. Den store Lind i Borggaarden paa "Hofmangave".
2. Trægruppen kaldet "Mellemværket" Syd for "Hofmangave"s Have mærke
med "a" paa det fremlagte Rids.
3. Trægrupperne kaldet "Urværket" og "Romsøskrænten" ligeledes Syd
for Haven mærket henholdsvis "b" og "c" paa Ridsen.
4. Kystbevoksningen paa Øen "Leammer" mærket med "d" paa Ridsen.
5. Det med Eg og Tjørn bevoksede Hegn mellem "Trolskovsmarken" og
"Mellemløkken", beliggende mod Vest for "Hofmangave"s Have, ind-
kredset med rødt paa Ridsen.
6. De gamle Skanser paa Hals ude ved Fyret mod Nordvest.
7. Den meget store Sten fra Istiden, som ligger paa Matr. Nr. 66b af
Hasmark By, Norup Sogn.

De under 1-6 beskrevne Træer og Partier er beliggende paa
Matr. Nr. 1a af Hofmangave.

De fornævnte under 2-4 incl. ommeldte Trægrupper maa an-
tages at være Rester af den oprindelige Skov og bestaar af meget ka-
rakteristiske lave, knudrede Ege samt Slaaen og Tjørnekraat m.v.

Fredningen iværksættes saaledes, at det fredede bevares i
dets naturlige Tilstand og bibeholdes uforandret, Træerne maa ikke
beskæres heller ikke ved Navneindsikring eller trykkes af anden Be-
voksning, og maa ikke omhugges uden at forstlige Hensyn gør det nødve-
digt, og saadan Omhugning maa kun ske efter Aftale med Fredningsnævne

Grusgravning maa ikke foretages paa det fredede.

Saafernt Ejeren eller Nævnet maatte ønske det, afmærkes det fredede ved Nævnets Foranstaltning dog kun efter Aftale med Ejeren.

Der gives ikke Ejeren nogen Erstatning.

Denne Kendelse vil være at tinglyse og notere som Servitut paa vedkommende Ejendoms Blad i Tingbogen med Prioritet paa tinglyste Rettigheder. Paataleretten med Hensyn til Overtrædelser af Servituttens Bestemmelser tilkommer Fredningsnævnet eller den Institution, de maatte træde i dets Sted. Kendelsen vil iøvrigt være at bekendtgøre efter Nævnets Bestemmelse.

Odense, den 11. Juli 1928.

Roepstorff

N.C.Andersen

H.P.Hansen

KORT>

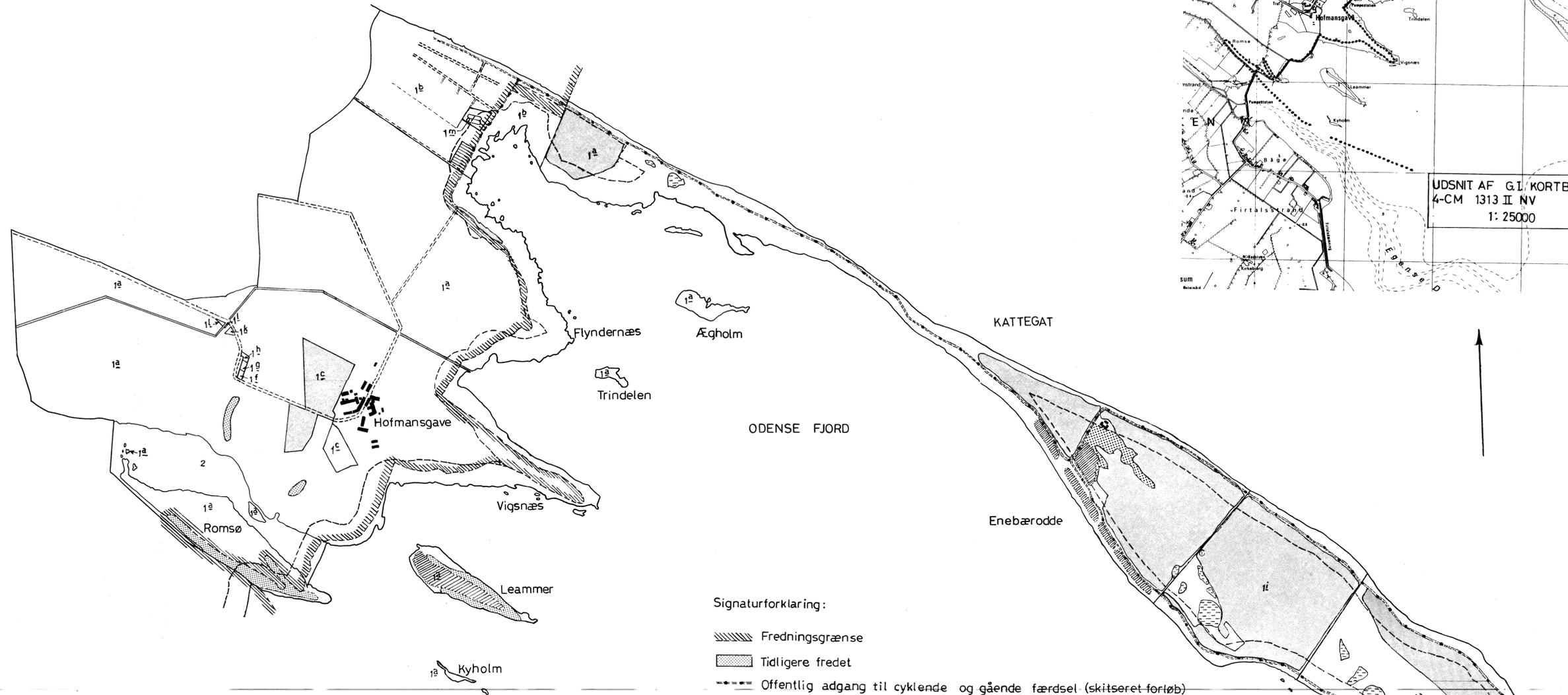
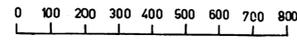
REG. NR. 00222.00.0

Afg. af 12/10-1980

FREDNINGSKORT

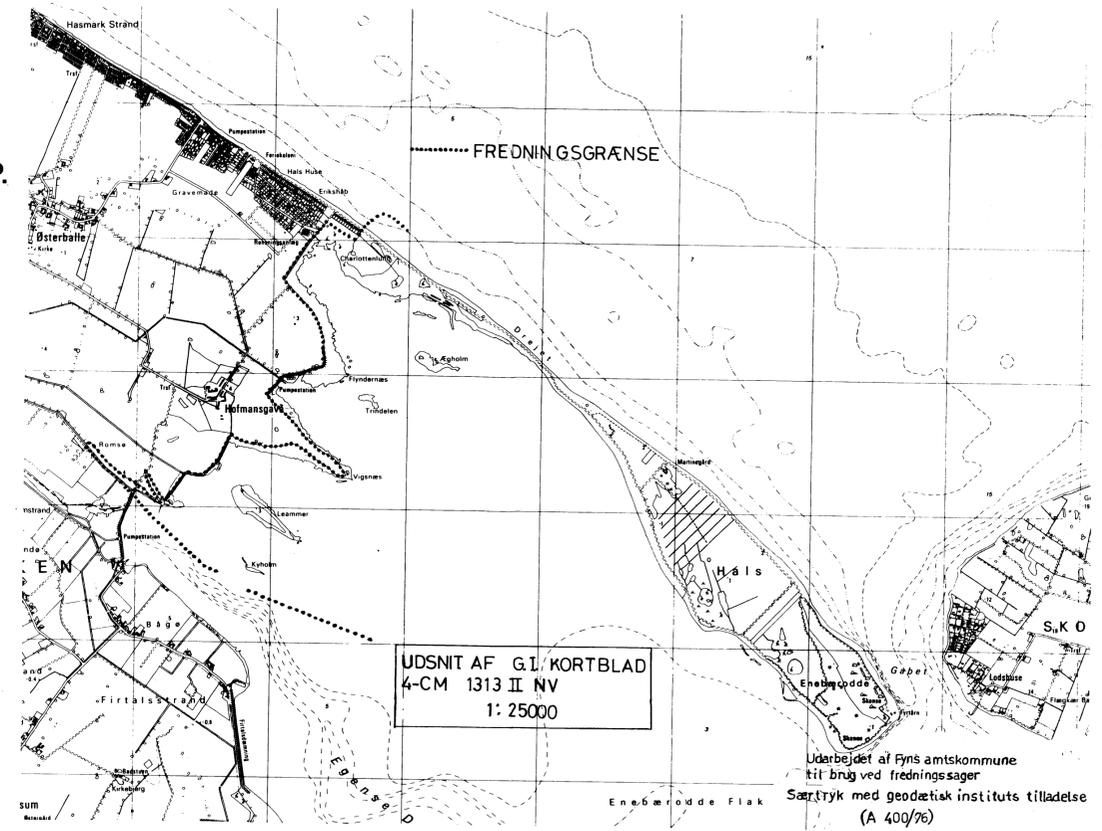
TERRÆN AF HOFMANSGAVE HOVEDGÅRD, NORUP.

Kortet er udarbejdet på grundlag af kopi af matrikelkortet i 1:10.000 og flyveoptagelse.



Signaturforklaring:

- Fredningsgrænse
 - Tidligere fredet
 - Offentlig adgang til cyklende og gående færdsel (skitseret forløb)
 - Parkeringsplads (kystvejens terminalpunkt)
 - Strandbeskyttelseslinie
 - Beskyttelseslinie omkring skanse
 - Tilplantede arealer
 - Opdyrkede arealer indenfor fredningsområdet
 - Øvrige arealer indenfor fredningsområdet henligger uopdyrket
 - Græsningsarealer omkring Martinegården
- } jfr. fredningsbestemmelserne § 6

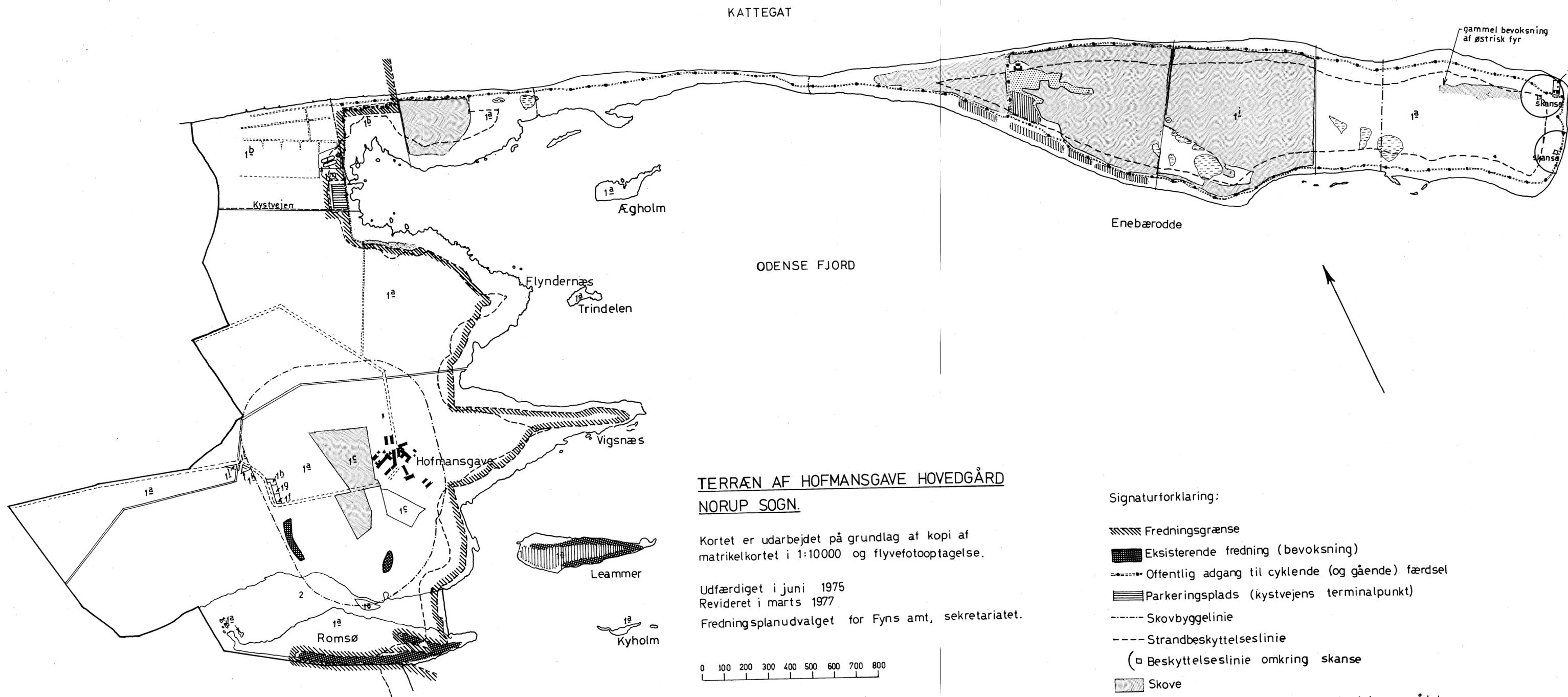


UDSNIT AF G.I. KORTBLAD
4-CM 1313 II NV
1:25000

Udarbejdet af Fyns amtskommune til brug ved fredningsager. Særlig tryk med geodætisk instituts tilladelse (A 400/76)

REG. NR. 222

Kortbilag hørende til OVERFREDNINGSNÆVNETS kendelse i sag nr.: 2344/77	Grundkort udarbejdet i 1975 og 77 Sted: Fredningsplanudvalget for Fyns amt Rettelser, tilføjelser m.v. af dato Fyns amtskommune september 1980
--	---



KATTEGAT

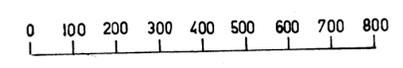
ODENSE FJORD

**TERRÆN AF HOFMANGAVE HOVEDGÅRD
NORUP SOGN.**

Kortet er udarbejdet på grundlag af kopi af matrikelkortet i 1:10000 og flyvefotooptagelse.

Udfærdiget i juni 1975
Revideret i marts 1977

Fredningsplanudvalget for Fyns amt, sekretariatet.

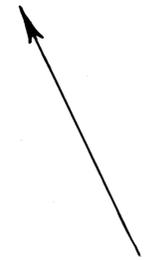


Signaturforklaring:

- Fredningsgrænse
- Eksisterende fredning (bevoksning)
- Offentlig adgang til cyklende (og gående) færdsel
- Parkeringsplads (kystvejens terminalpunkt)
- Skovbyggelinie
- Strandbeskyttelseslinie
- Beskyttelseslinie omkring skanse
- Skove
- Opdyrkede arealer indenfor fredningsområdet
- Øvrige arealer indenfor fredningsområdet henligger uopdyrket.
- Græsningsarealer omkring Martinegården

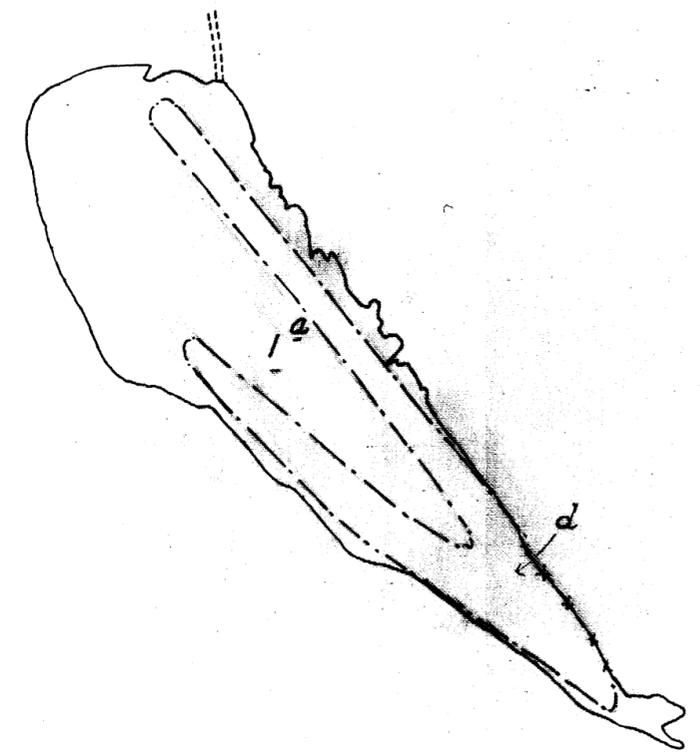
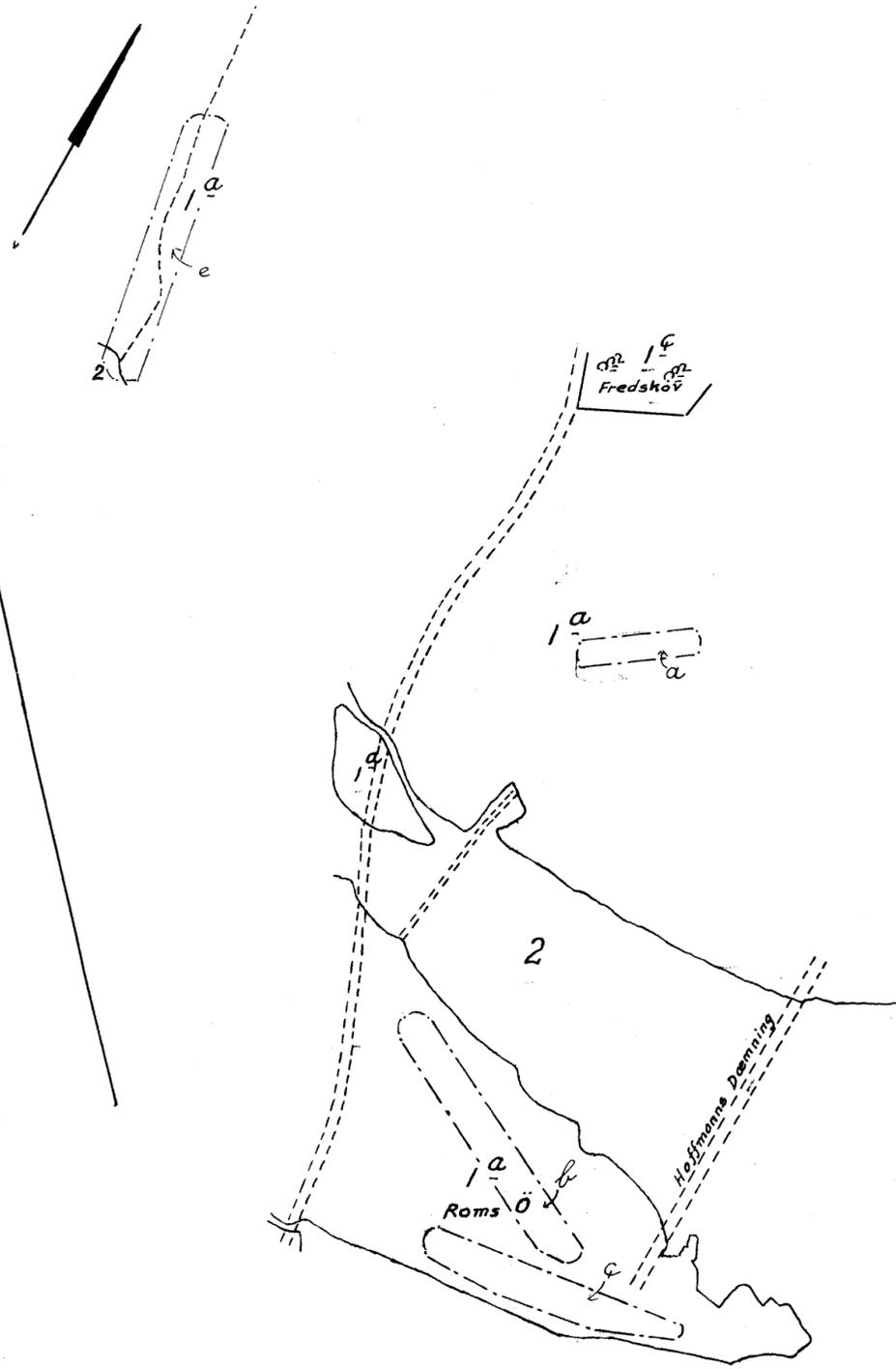
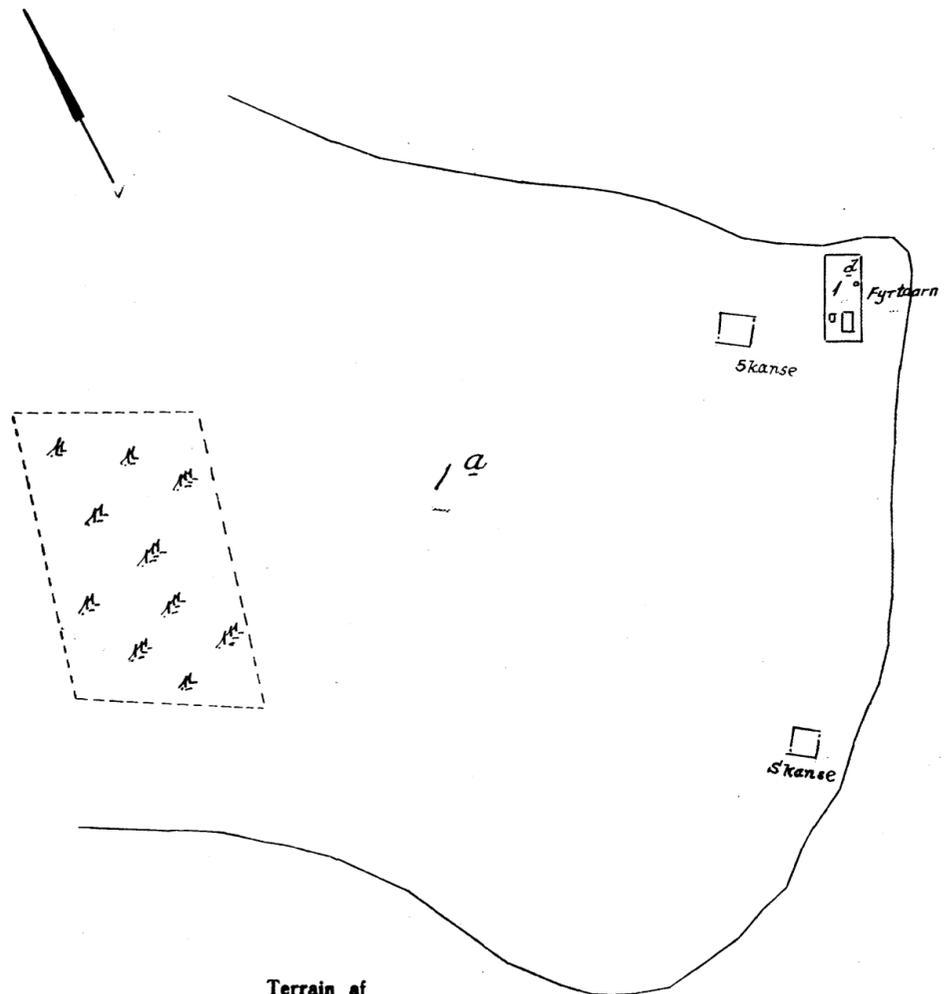
gammel bevoksning af østrisk fyr

skanse
skanse



Fredningsgrænser:

sammenfaldende med Skel — x — x — x —
ikke sammenfaldende med Skel — - - - -



DISPENSATIONER>

Afgørelser - Reg. nr.:

Herunder ses afgørelser i dispensationssager for denne fredning

Frs.j.nr. 123 - 1986

Til fredningsregisteret
til orientering

5/12-86 *AM*

Komi ful
4. kt (2 kt.)
og 5 kt har
modt. hilsnings

Vedrørende ansøgning om tilladelse til udførelse af arbejder til sikring af kysten på Drejet på Enebærodde.

Ved skrivelse af 22. september 1986 har Fyns amtskommune, fredningsafdelingen ansøgt om tilladelse til gennemførelse af arbejder til sikring af kysten på Drejet på Enebærodde.

Arbejderne omfatter etablering af 2 sten/sand-depoter hver til 500 m³ henholdsvis vest og øst for den østlige del af Drejet, etablering af en forsøgshøfde på den lave østlige del af Drejet og desuden tilladelse til gravning 3 steder på den yderste del af Enebærodde.

Enebærodde er fredet og samtlige de ansøgte arbejder skal foretages inden for naturfredningslovens strandbeskyttelseslinie. Det ene af de 3 gravearbejder skal desuden foretages inden for beskyttelseslinien for et skanseanlæg fra 1600-tallet.

Nævnet har den 27. oktober 1986 foretaget besigtigelse i sagen.

Vedrørende de 2 depoter bemærkes, at der vedrørende depotet vest for den lave del af Drejet blev foreslået 2 placeringer, dels skovbrynet ved Charlottenlund, dels ved indgangen til Drejet fra vest.

Vedrørende placering af det vestlige depot i skovbrynet ved Charlottenlund (alternativ), oplyste Fyns amtskommune, fredningsafdelingen, at ved denne placering vil sten/sand blive lagt op i 1 meters højde på et område af diameter ca. 30 meter.

Den for ejeren, Stiftelsen Hoffmannsgave, mødte, oplyste, at det ikke er muligt på dette sted at lægge depotet væk fra vejen og skovbrynet, idet det omliggende terræn er meget blødt.

Vedrørende placering af det vestlige depot på en strækning langs vejens sydside ved indgangen til Drejet (alternativ 2), oplyste repræsentanterne for Fyns amts kommune, fredningsafdelingen, at ved placering på dette sted vil sten/sand blive lagt på en strækning af 100 m i højde med vejen ud fra vejen i et 6 meter bredt bælte.

Alle var enige om, at placeringen ved den vestlige indgang til Drejet ud fra et fredningsmæssigt synspunkt er den mest acceptable. Desuden anførte den for kystinspektoret mødte, at oversvømmelse mest sandsynligt vil ske på den lave østlige del af Drejet, og at depotet også af denne årsag er mest hensigtsmæssigt placeret i den vestlige indgang til Drejet.

Alle var enige om, at det østlige depot bør placeres som foreslået nord for vejen i rose - rogusa- beplantningen ved indgangen fra øst til Drejet.

Vedrørende forsøgshøfden anviste den fra kystinspektoret mødte som den mest hensigtsmæssige placering den femte af de nuværende træhøfder regnet fra øst i indskæringen i den lave østlige del af Drejet.

Nærmere vedrørende forsøgshøfden er bl.a. anført i en skrivelse af 1. oktober 1986 fra kystinspektoret:

"Den ansøgte høfde, der udgår fra en eksisterende træhøfde tænkes etableret som en stenkastningshøfde med topkote + 1,0 og anlæg a= 2 udført af søsten på ral og filtervæv og med kerne af grabsten. Træhøfden forstærkes ligeledes med stenkastning, og der udføres en stenbeskyttelse af skrænten omkring høfdens landende.

Kystinspektoret kan meddele tilladelse til, at der etableres een forsøgshøfde som ansøgt, idet høfden ikke må række mere end ca. 15 m ud på søterritoriet.

Kystinspektoret kan ikke anbefale, at høfden udføres med beton.

Høfden skal fjernes inden udgangen af 1988, dersom der ikke forinden er konstateret en gavnlig indflydelse".

Ingen havde indsigelser mod etableringen af forsøgshøfden eller dens placering.

Det ene af de 3 gravearbejder ansøges udført på stranden på nordsiden af den yderste del af odden.

Repræsentanterne fra Fyns amtskommune, fredningsafdelingen oplyste, at der over en strækning af ca. 100 meter vil blive gravet ca. 25 cm ned i stranden. Der skal hentes ca. 200 m³. De foreslog, at tilladelsen betinges af, at der kun anvendes een op- og nedkørsel til stranden.

Repræsentanten for kystinspektoratet oplyste, at stranden ikke kan lide skade ved ralgravning af dette omfang.

Ingen havde indsigelser imod, at der graves som ansøgt.

Der ansøges endvidere om tilladelse til gravning lidt længere mod øst ca. 50 meter inde i skoven i de nu tilgroede volde, der omgiver en gammel ral- og sandgrav.

Den for ejeren mødte oplyste, at voldene hovedsagelig indeholder sand, og at der ønskes gravet ca. 300 m³.

Ingen havde indsigelser herimod.

Endelig anmodes om tilladelse til gravning for enden af odden syd for fyret dels i en mindre høj opkastet af rester fra det gamle udskibningssted, dels i en opkastet vold ved en tidligere ral- og sandgrav, der ligger i lige linie ind i land bagved resterne af udskibningsstedet.

Den for fredningsstyrelsen mødte oplyste, at hensyn til skanseanlægget fra 1600-tallet, der ligger nord for den opkastede vold inden for en afstand af 100 meter, ikke hindrer gravearbejdet.

Det oplystes, at der her skal graves ca. 300 m³.

Alle var enige om, at gravningen kan tillades. Ved gravningen ønskes resterne af det gamle udskibningssted fjernet og især bør der sørges for, at jerndragerne i cementklodserne skjules ved nedgravning.

Vedrørende området iøvrigt bemærkedes, at der på stranden på den inderste del af odden findes en del cementklodser med jerndragerne.

Repræsentanten for ejeren oplyste, at klodserne hidrører fra en nedbrækket silo.

Repræsentanterne for Fyns amtskommune, fredningsafdelingen

anbefalede, at klodserne skjules ved, at der kastes marksten op omkring dem.

Således foranlediget meddeler nævnet i medfør af naturfredningslovens § 34, stk.1, § 46, stk.6, jfr. stk.1, og § 53 stk.1, tilladelse til følgende:

- 1) Placering af 2 sten/sand depoter til hver 500 m³ som foran beskrevet henholdsvis ved indgangen mod vest (alternativ 2), og indgangen mod øst til Drejet,
- 2) Etablering af forsøgshøfde i overensstemmelse med kystinspektoratets skrivelse af 1. oktober 1986 med placering som foran nævnt,
- 3) Gravearbejde på steder og i omfang som foran nævnt. Ved ralgravningen på stranden må der kun benyttes een op- og udkørsel. I forbindelse med gravearbejdet i resterne efter det gamle udslibningssted skal jerndragerne i cementklodserne skjules ved nedgravning. Desuden henstilles, at cementklodserne med jerndragerne på stranden på den inderste del af odden skjules i videts muligt omfang ved, at der kastes marksten op omkring dem.

Nævnets afgørelse kan af de i Naturfredningslovens § 13, § 34 og § 58 nævnte personer og myndigheder m.v. indbringes for Overfredningsnævnet. Herom, og om udnyttelse af en tilladelse inden ankefristens udløb, henvises til vedlagte genpart af nævnets fremsendelsesskrivelse af dags dato med uddrag af Naturfredningslovens § 13, § 34 og § 58.


Chr. Siersted.
formand.

Odense, den 12. januar 1987 **REG. NR. 222**
Frs. j. nr. 155 - 1986

Modtaget i
Skov- og Naturstyrelsen
15 JAN. 1987

Til fredningsregisteret
til orientering
18/2-87
RNL

Frs. j. nr. 155 - 1986 Græsningspleje med får på Enebærodde

Med en skrivelse af 1. december 1986 har De ansøgt om tilladelse til med henblik på græsningspleje med får på Enebærodde at etablere 3 græsningsfolde med tilhørende prærie, låger, fangefolde, vandingssteder m.v.

Etableringen kræver fredningsnævnets godkendelse, idet Enebærodde er fredet, og idet odden er berørt af naturfredningslovens § 46 om strandbeskyttelseslinie. Bortset fra at etableringen af de nævnte indretninger i sig selv kræver godkendelse, er det oplyst, at offentlighedens adgang til området i nogen grad vil blive indskrænket ved etableringen.

Ansøgningen er vedlagt et kort, hvorpå projektet er aftegnet, og et udkast til kontrakt med tidsbegrænset formål foreløbig til 31. december 1992 mellem Dem og ejeren af Enebærodde, Stiftelsen Hoffmannsgave.

I sagen fremgår, at de 2 af foldene på henholdsvis 24 og 25 ha skal omfatte spidsen af odden og skal etableres med hegn tværs over odden. Til den af disse folde, der ligger længst inde på odden, skal den 3. fold på 10 ha nytte sig. Denne fold skal omfatte et strandengsareal på sydsiden af odden ud mod Odense fjord.

Medrørende de til etableringen nødvendige indretninger er nærmere oplyst i ansøgningskrivelsen af 1. december 1986:

at der i hegnet imod Kattegat vil blive etableret stenter eller lignende, som kan sikre passage langs kysten. Hegnet bliver et 90 cm højt fårehegn med én eller to overtråde i alt ca. 110-120 cm højt.

Vandingsstederne vil blive forsøgt etableret i forbindelse

Ministeriet J. nr. F 1303/7-1 SN.

15 JAN. 1987

S/7-573
15 JAN 29/1-87

med områdets naturlige vandhuller, der eventuelt uddybes
beskedent. Ved fange-/lemmefolden kan der eventuelt
blive tale om at etablere en brønd samt et lager af
foder.

Fange-/lemmefolden er i øvrigt lagt i fyrreskov på
et sted, hvor det opr-indelige terræn er stærkt omdannet
af ralgravning, og hvor der ikke findes værdifuld vegeta-
tion. Tilskudsfoeding vil ligeledes foregå her."

Vedrørende offentlighedens adgang er oplyst, at adgang
sikres ud til oddens spids ved færste og låger, men at
adgangen ud til Kattegat vil blive begrænset af stenter
i de 2 folde, der ligger ud til Kattegat, samt at adgangen
til Odense fjord ved folden på lo ha vil blive spærret
af heget omkring folden. Af udkastet til kontrakt
fremgår, at det vil blive påbudt gennem foldene at føre
hunde i snor. Omvendt fremgår det af kontraktsudkastet,
at væddere kun må udsættes, hvis det kan ske uden
ulempe for publikum.

Således foranlediget meddeler nævnet i medfør af natur-
fredningslovens § 34, stk.1, og § 46 stk.6 jfr. stk.1,
dispensation til etablering af indretninger til fåre-
hold som ansøgt og til begrænsning af den hidtidige
adgang til området i omfang som foran nævnt.

Tilladelsen tidsbegrænses i overensstemmelse med det
foreviste kontraktsudkast til 31. december 1992.

Nævnets afgørelse kan af de i Naturfredningslovens § 58, § 34 stk.2
jfr. § 13 stk.1 nævnte personer og myndigheder m.v. ind-
bringes for Overfredningsnævnet. Herom, og om udnyttelse
af en tilladelse inden ankefristens udløb, henvises
til vedlagte genpart af nævnets fremsendelsesskrivelse
af dags dato med uddrag af Naturfredningslovens § 13,
§ 34 og § 58.

Chr. Sigaard.
formand

Fyns amtskommune,
fredningsafdelingen,
Ørbækvej 100,
5220 Odense SØ.

FREDNINGSNÆVNET
FOR
FYNS AMTS NORDLIGE
FREDNINGSKREDS
ODENSE

DOMHUSET, ALBANIGADE 28
TELEFON 11 47 12

5000 Odense, den 25. november 1988

Journal nr. 106/88

Ved en skrivelse af 25. august 1988 har Fyns Amtskommune, landskabsafdelingen, meddelt, at der i strid med fredningskendelsen af 12. juli 1928 er sket beskæring af den fredede trægruppe "Urværket" på Hoffmangave.

Af fredningskendelsen fremgår bl.a. :

"det fredede bevares i dets naturlige tilstand og bibeholdes uforandret. Træerne må ikke beskæres heller ikke ved navneindsikring eller trykkes af anden bevoksning, og må ikke omhugges uden at forstlige hensyn gør det nødvendigt, og sådan omhugning må kun ske efter aftale med Fredningsnævnet".

Under besigtigelse den 27. oktober 1988 har nævnet konstateret, at der på sydsiden af trægruppen hele vejen hen er sket kraftig beskæring. Bl.a. er store stammer skåret af nogle af træerne, og underskoven er blevet ryddet.

Repræsentanter for Fyns Amtskommune og Danmarks Naturfredningsforening påpegede under besigtigelsen, at det er nødvendigt at retablere underskoven, sådan at træerne ikke stresses. Repræsentanten for Fyns Amtskommune foreslog, at reetablering sker ved plantning hen langs sydsiden af trægruppen af 100 slåen i en afstand af ca. 2 meter fra træerne.

Nævnet skal udtale, at de skete beskæringer er i strid med fredningskendelsen af 12. juli 1928, og at det ikke kan antages, at dispensation var blevet meddelt i medfør af naturfredningslovens § 34, stk.1, såfremt der var blevet ansøgt om tilladelse til beskæringerne inden de blev foretaget.


Herefter, og under hensyn til det af Fyns amtskommune indstillede, pålægges det ejeren, Stiftelsen Hoffmangave, til

Foto venter

delvis reetablering at plante 100 sl�en hele vejen hen langs sydsiden af tr�gruppen i en afstand af ca. 2 meter fra tr�erne. Plantningen skal v�re foretaget inden 1. juni 1989.

N�vnets afg�relse kan af de i Naturfredningslovens § 34 stk.2 jfr. § 13 stk.1 og § 58 n�vnte personer og myndigheder m.v. indbringes for Overfredningsn�vnet. herom, og om udnyttelse af en tilladelse inden ankefristens udl�b, henvises til vedlagte genpart af n�vnets fremsendelsesskrivelse af dags dato med uddrag af Naturfredningslovens § 13, § 34 og § 58.

Chr. Siersted.
formand.



Stiftelsen Hoffmangave,
Hoffmangavevej 27,
5450 Otterup.

FREDNINGSNÆVNET
FOR
FYNS AMTS NORDLIGE
FREDNINGSKREDS
ODENSE

DOMHUSET, ALBANIGADE 28
TELEFON 11 47 12

937

5000 Odense, den 2.3.90.

Journal nr. frs.12-90

Ved en skrivelse af 9. februar 1990 har amtet på vegne Hoffmansgave ved bestyrer Ole Bay Thomsen ansøgt om tilladelse til at oprense et mindre vandhul i skoven på Enebærodde. Ansøgningen er vedlagt kort, som viser vandhullets beliggenhed.

Nævnets godkendelse er nødvendig efter bestemmelserne om fredning af Enebærodde i Overfredningsnævnets kendelse af 30/5 1978.


I ansøgningsskrivelsen er bl. a. anført:

"Landskabsafdelingen har ingen indvendinger imod ansøgte oprensning af vandhullet, vist på vedlagte kortbilag, på vilkår, at det opgravede slam enten bortkøres eller spredes i et max 20 cm tykt lag i skovbunden".

Idet det ansøgte ikke findes at stride mod fredningens formål, meddeler nævnet herved i medfør af naturfredningslovens § 34 stk.1, dispensation til den ansøgte oprensning på betingelse af, at det opgravede slam enten bortkøres eller spredes i et maksimalt 20 cm tykt lag på skovbunden.

Nævnets afgørelse kan af de i Naturfredningslovens § 58, § 34 stk.2 jfr. § 13 stk.1, nævnte personer og myndigheder m.v. indbringes for Overfredningsnævnet. Herom, og om udnyttelse af en tilladelse inden ankefristens udløb, henvises til vedlagte genpart af nævnets fremsendelsesskrivelse af dags dato med uddrag af Naturfredningslovens § 58 , § 34 stk.2 jfr. § 13, stk.1.

Chr. Siersted,
formand.



Fyns Amtskommune,
landskabsafdelingen,
Ørbækvej 100,
5220 Odense SØ

Miljøministeriet
Skov- og Naturstyrelsen
J.nr. SN 124/7-0001
Akt.nr. 39.

Bl.

Odense, den 25/8 1992

frs. 70-1992

Ved en skrivelse af 10. juni 1992 sendt hertil gennem Fyns Amt, har De bl.a. ansøgt om tilladelse til på Enebærodde ved Martinegården og Gabet i tilknytning til arrangementet Fjordens dag den 13. september 1992 at opstille telte.

Nævnets dispensation er påkrævet hertil, idet det i Overfredningsnævnets kendelse om fredning af Enebærodde af 12. oktober 1980 bl.a. er bestemt, at der ikke må opstilles telte på Odden. Det bemærkes, at de aktiviteter, som iøvrigt er nævnt i Deres ansøgningsskrivelse ikke kræver nævnets dispensation.

Ejeren af Enebærodde Stiftelsen Hofmangave, har i en skrivelse af 25. maj 1992 meddelt tilladelse til bl.a. opstilling af telte.

Fyns Amt, landskabsafdelingen, har i en skrivelse af 9. juli 1992 meddelt:

"Iflg. overfredningsnævnets kendelse af 12. oktober 1980 må der bl.a. ikke opstilles telte.

Landskabsafdelingen har imidlertid ingen indvendinger imod, at der meddeles dispensation til opstilling af de nødvendige telte, idet der kun er tale om et par dage på en årstid, hvor naturen er mindst sårbar."

Nævnet skal udtale:

Idet henvises til det anførte i udtalelsen fra Fyns Amt, finder nævnet ikke at den ansøgte opstilling af telte i en tidsbegrænset periode vil stride mod fredningens formål, og i medfør af naturfredningslovens § 34, stk.1, meddeles derfor dispensation til det ansøgte.

Nævnets afgørelse kan af de i Naturfredningslovens § 13 stk.1, § 34 stk.2 og § 58 nævnte personer og myndigheder m.v. indbringes for Overfredningsnævnet. Herom, og om udnyttelse af en tilladelse inden ankefristens udløb, henvises til vedlagte genpart af nævnets fremsendelsesskrivelse af dags dato med uddrag af Naturfredningslovens § 13, § 34 og § 58.

SN 1211/7-0036

ekt 1

NMM

FREDNINGSNÆVNET

FOR

FYNS AMTS SYDLIGE FREDNINGSKREDS

Toftevej 31, 5610 Assens

Tlf. 64 71 10 20 Telefax 64 71 55 20

Dato: 11. august 1993.

Journal nr.: Frs. 64/1993

Fjordens Dag,
Korslække Ungdomsskole,
att. Per Christensen og Torben Kjær,
Danmarksgade 10,
5000 Odense C.

Ved skrivelse af 16. juni 1993, fremsendt til fredningsnævnet gennem Fyns Amt, har De i lighed med tidligere år ansøgt fredningsnævnet om tilladelse til på Enebærodde ved Martinegården og Gabet at opstille telte.

Arealet er omfattet af Overfredningsnævnets kendelse om fredning af Enebærodde af 12. oktober 1980, hvor det bl.a. fremgår, at der ikke må opstilles telte på Odden.

Fyns Amt har i skrivelse af 14. juli 1993 anbefalet, at der meddeles den fornødne dispensation.

Nævnet skal udtale:

Idet nævnet ikke finder, at opstilling af enkelte telte i en tidsbegrænset periode vil stride mod fredningens formål, meddeler nævnet herved i medfør af naturbeskyttelseslovens § 50 dispensation til opstilling af de ansøgte telte i forbindelse med Fjordens Dag den 12. september 1993.

Nævnet forudsætter, at teltene straks fjernes efter Fjordens Dags afvikling, og at der foretages oprydning.

Dato: 19. august 1993

Journal nr.: frs. 60/1993

Fyns Amt
Teknik- og miljøafdelingen
Amtsgården
Ørbækvej 100
5220 Odense SØ

Ved skrivelse af 18. juni 1993 har Fyns Amt, Teknik- og miljøforvaltningen, ansøgt fredningsnævnet om tilladelse til opstilling af en målestation på Enebærodde for en periode på 2 år. Det fremgår af skrivelserne, at stationen består af et skab lavet af krydsfiner, som af hensyn til mulig højvande og bølgeoverslag placeres på 1,5 m høje pæle.

Stationen har været forsøgt opstillet på "den anden side" af Gabbet, men har ikke kunnet fungere tilfredsstillende på grund af strømforholdene, hvorfor den ansøgte placering er den eneste mulige for at gennemføre målingerne.

Odense Fjord er et af Fyns mest eutrofierede farvande, og projektet skal belyse, hvor meget næringssalt fjorden belaster kystvandene med, samt hvor meget næringssalt fjorden tilbageholder.

Målestationen vil blive opstillet på et areal, der er omfattet af Overfredningsnævnets kendelse af 12. oktober 1980, hvoraf bl.a. fremgår, at der ikke må opstilles skure eller master.

Fredningsnævnet meddeler herved i medfør af naturbeskyttelseslovens § 50, stk. 1, tilladelse til det ansøgte, idet fredningsnævnet under henvisning til formålet, og at der er tale om en tidsbegrænset periode på 2 år, ikke finder at det ansøgte vil stride

mod fredningens formål.

Tilladelsen er som nævnt tidsbegrænset og udløber 1. september 1995.

Nævnets afgørelse kan i medfør af naturbeskyttelseslovens § 78, stk. 2, indbringes for Naturklagenævnet af de i samme lovs § 86 nævnte klageberettigede. Klagen indgives skriftligt til fredningsnævnet, der videresender klagen til Naturklagenævnet.

Klagefristen er 4 uger fra den dag, afgørelsen er meddelt den klageberettigede.

Tilladelsen må ikke udnyttes før ovennævnte klagefrist er udløbet.


S. Raunholt
næstformand

/it

**FREDNINGSNÆVNET
FOR
FYNS AMT**

Toftevej 31, 5610 Assens
Tlf. 64 71 10 20 - Telefax 64 71 55 20

Dato: 23. juni 1994

Journal nr.: frs. 29/1994

Otterup Kommune
Udvalget for Teknik og Miljø
Rådhuset
5450 Otterup

Ved skrivelse af 20. maj 1994 har Fyns Amt fremsendt Otterup kommunes ansøgning om tilladelse til at etablere en anløbsbro ved Enebærodde.

Enebærodde er fredet ved Overfredningsnævnets kendelse af 12. oktober 1980, hvori det bl.a. fremgår, at yderligere bebyggelse ikke må finde sted, og at terrænændringer ikke må foretages.

Fredningsnævnet har afholdt møde og besigtigelse, og under mødet blev der forevist den endelige placering af anløbsbroen samt tegning over, hvorledes anløbsbroen vil komme til at se ud. Tegningen er dateret 11. maj 1994.

Under mødet udtalte Fyns Amt og Danmarks Naturfredningsforenings repræsentanter, at de ikke havde indvendinger imod broens placering, men begge anbefalede, at man anvendte en så let konstruktion som mulig, herunder navnlig, at brohovedet ikke blev et massivt betonbrohoved, men i stedet et brohoved med pæle.


Fredningsnævnet skal udtale:

Nævnet meddeler herved i medfør af naturbeskyttelseslovens § 50 tilladelse til det ansøgte, der efter nævnets opfattelse ikke strider mod fredningens formål. Nævnet skal henstille, at der, så vidt det er teknisk forsvarligt og økonomisk rimeligt, etableres en let brohovedkonstruktion, f. eks. ved pæle i stedet for et massivt betonbrohoved.

Nævnets afgørelse kan i medfør af naturbeskyttelseslovens § 78, stk. 2, indbringes for Naturklagenævnet af de i samme lovs § 86 nævnte klageberettigede. Klagen indgives skriftligt til fredningsnævnet, der videresender klagen til Naturklagenævnet.

Klagefristen er 4 uger fra den dag, afgørelsen er meddelt den klageberettigede.

Tilladelsen må ikke udnyttes før ovennævnte klagefrist er udløbet og bortfalder, såfremt den ikke er udnyttet inden 3 år efter, den er meddelt.


S. Raunholt
næstformand

/it .

**FREDNINGSNÆVNET
FOR
FYNS AMT**

Toftevej 31, 5610 Assens
Tlf. 64 71 10 20 - Telefax 64 71 55 20

Dato: 11.08.94.

Journal nr.: frs. 35/94.

Fjordens Dag
Korslække Ungdomsskole
Danmarksgade 10
5000 Odense C

Ved skrivelse af 15. juni 1994, fremsendt gennem Fyns Amt den 12. juli 1994, til fredningsnævnet har De i lighed med tidligere år ansøgt fredningsnævnet om tilladelse til på Enebærodde ved Martinegården og Gabet at opstille telte. Arealet er omfattet af Overfredningsnævnets kendelse om fredning af Enebærodde af 12. oktober 1980, hvor det bl.a. fremgår, at der ikke må opstilles telte på odden.

Fyns Amt har i fremsendelsesskrivelsen anbefalet det ansøgte.

Fredningsnævnet skal udtale:

Idet nævnet ikke finder, at opstilling af enkelte telte i en tidsbegrænset periode vil stride mod fredningens formål, meddeler nævnet herved i medfør af naturbeskyttelseslovens § 50 dispensation til opstilling af de ansøgte telte i forbindelse med Fjordens Dag den 11. september 1994.

Nævnet forudsætter, at teltene straks fjernes efter Fjordens Dags afvikling, og at der foretages oprydning.

Nævnets afgørelse kan i medfør af naturbeskyttelseslovens § 78, stk. 2, indbringes for Naturklagenævnet af de i samme lovs § 86

FREDNINGSNÆVNET
FOR FYNs AMTToftevej 31, 5610 Assens
Tlf. 64 71 10 20

Assens, d. 16.12.94

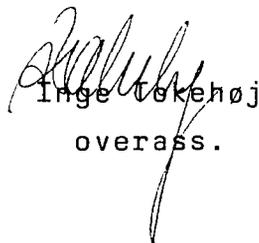
Sag nr. F. 63/1994

Hermed fremsendes genpart af nævnets skrivelse af dags dato til:

**Otterup Kommune,
Rådhuset, 5450 Otterup.**

Nævnets afgørelse kan indbringes for Naturklagenævnet, Vermundsgade 38 B, 2100 København Ø, inden 4 uger fra modtagelsen af nærværende meddelelse.

P.N.V.


Inge Tøkehøj
overass.

- ✓ 1. Skov- og Naturstyrelsen, Haraldsgade 53, 2100 København Ø.
2. Fyns Amt, Natur- og vandmiljøafdelingen, Ørbækvej 100, 5220 Odense SØ.
- 3.
4. Danmarks Naturfredningsforening, Nørregade 2, 1165 København K.
5. Danmarks Naturfredningsforenings lokalkomitè, Jan becher, Krogsbøllevej 118, 5450 Otterup.
6. Dansk Ornitologisk Forenings lokalafdeling for Fyns Amt, v/ Flemming Byskov, Bystævnevej 1A, 5750 Ringe.

Miljøministeriet

Skov- og Naturstyrelsen

J.nr. SN 1211/7-0036

Akt. nr. 7

**FREDNINGSNÆVNET
FOR
FYNS AMT**

Toftevej 31, 5610 Assens
Tlf. 64 71 10 20 - Telefax 64 71 55 20

Dato: 16.12.94.

Journal nr.: frs. 63/94.

Otterup Kommune
Rådhuset
5450 Otterup

Ved skrivelse af 4. august 1994 fremsendt fra Otterup Kommune til Fyns Amt og videresendt af amtet til fredningsnævnet, har Otterup Kommune ansøgt om tilladelse til at benytte et eksisterende hus nær anløbsbroen på Enebærodde til information af turister.

Enebærodde er omfattet af fredningskendelse af 12. oktober 1980, hvoraf bl.a. fremgår, at der ikke må foretages terrænændringer, og der må heller ikke foretages yderligere bebyggelse.

Formålet med fredningen er at bevare de landskabelige værdier samt beskytte de naturvidenskabelige interesser i området.

Fyns Amt har i fremsendelsesskrivelsen af 18. november 1994 udtalt, at man ikke har indvendinger imod det ansøgte under forudsætning af, at der ikke sker væsentlige ændringer af husets ydre.

Fredningsnævnet skal udtale:

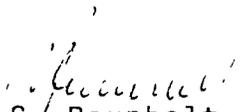
Fredningsnævnet meddeler herved tilladelse til det ansøgte i medfør af naturbeskyttelseslovens § 50. Fredningsnævnets tilladelse er betinget af, at, såfremt der sker ændringer på husets ydre, skal dette spørgsmål vedlagt tegninger forelægges fredningsnævnet til godkendelse.

Afgørelsen er enstemmig.

Nævnets afgørelse kan i medfør af naturbeskyttelseslovens § 78, stk. 2, indbringes for Naturklagenævnet af de i samme lovs § 86 nævnte klageberettigede. Klagen indgives skriftligt til fredningsnævnet, der videresender klagen til Naturklagenævnet.

Klagefristen er 4 uger fra den dag, afgørelsen er meddelt den klageberettigede.

Tilladelsen må ikke udnyttes før ovennævnte klagefrist er udløbet og bortfalder, såfremt den ikke er udnyttet inden 3 år efter, den er meddelt.


S. Raunholt
næstformand

/it

**FREDNINGSNÆVNET
FOR
FYNS AMT**

Toftevej 31, 5610 Assens
Tlf. 64 71 10 20 - Telefax 64 71 55 20

Dato: 05.04.95.

Journal nr.: frs. 13/95.

Fyns Amt
Miljø- og Arealafdelingen
Amtsgården
Ørbækvej 100
5220 Odense SØ

Ved skrivelse af 15. februar 1995 har De ansøgt om tilladelse til at opstille en ca. 5 m² stor pavillon indenfor det fredede område på Enebærodde i forbindelse med etablering af en cykelrute.

Det fremgår af sagen, at Fyns Amtsråd har vedtaget at anbefale etablering af cykelruten og i den forbindelse placering af en informations- og løpavillon på Enebærodde. Pavillonen ønskes opført i tilknytning til det eksisterende hus nær anløbsbroen.

Det er i fremsendelsesskrivelsen oplyst, at Stiftelsen Hofmangsgave er indforstået med det ansøgte.

Otterup kommune har i skrivelse af 6. marts 1995 anbefalet det ansøgte.

Området er fredet i henhold til Overfredningsnævnets kendelse af 12. oktober 1980, hvoraf bl.a. fremgår, at yderligere bebyggelse ikke må finde sted.

Fredningsnævnet skal udtale:

Fredningsnævnet meddeler herved tilladelse til det ansøgte i medfør af naturbeskyttelseslovens § 50, stk. 1.

Fredningsnævnet har ved afgørelsen lagt vægt på, at, uanset byggeforbudet i fredningskendelsen, findes det ansøgte, når henses til formålet med pavillonon og pavillonens størrelse, ikke at stride mod fredningens formål, jfr. herved naturbeskyttelseslovens § 1, stk. 2, nr. 3, hvorved loven også tilsigter at give befolkningen adgang til at færdes og opholde sig i naturen samt forbedre mulighederne for friluftslivet.

Nævnets afgørelse kan i medfør af naturbeskyttelseslovens § 78, stk. 2, indbringes for Naturklagenævnet af de i samme lovs § 86 nævnte klageberettigede. Klagen indgives skriftligt til fredningsnævnet, der videresender klagen til Naturklagenævnet.

Klagefristen er 4 uger fra den dag, afgørelsen er meddelt den klageberettigede.

Tilladelsen må ikke udnyttes før ovennævnte klagefrist er udløbet og bortfalder, såfremt den ikke er udnyttet inden 3 år efter, den er meddelt.


S. Raunholt
næstformand

/it

**FREDNINGSNÆVNET
FOR
FYNS AMT**

Toftevej 31, 5610 Assens
Tlf. 64 71 10 20 - Telefax 64 71 55 20

Dato: 28.06.95.

Journal nr.: frs. 32/95.

Fjordens Dag
Korsløkke Ungdomsskole
Danmarksgade 10
5000 Odense C

Ved skrivelse af 4. maj 1995 har Fjordens Dag ansøgt fredningsnævnet om tilladelse til forskellige aktiviteter på Enebærodde på Fjordens Dag den 11. september 1995.

Der ansøges om tilladelse til følgende:

Ved Martinegården (er reserveret):

Opstilling af telte på lejrpladserne til overnatning og demonstration af lejrliv, inkl. bål på bålplads og grubestegning.

Opstilling af telte til mindre udstillinger (plancher og borde).

Korte guidede ture ved Botanisk Forening.

Aktiviteter i strandkanten og ud for Martinegården: Kajak- og kanosejladser, snorkeldykning, rejestrygning og lystfiskeri.

Ved Gabet:

Anvendelse af "Svanen"s anløbsbro.

Hele området:

Den nødvendige biltrafik i forbindelse med transport af arrangørernes grej.

Cykeltrafik ad stierne.

Guidede ture ved amtets naturvejledere.

Evt. trim-orienteringsløb på Odden ved Odense Orienteringsklub.

Fredningsnævnet har indhentet en udtalelse fra Fyns Amt og Otterup kommune, der begge har anbefalet det ansøgte.

Enebærodde er fredet i overensstemmelse med Overfredningsnævnets kendelse af 12. oktober 1980.

Fredningsnævnet skal udtale:

Fredningsnævnet meddeler herved, at fredningsnævnet intet har at erindre imod, at der afholdes Fjordens Dag med de aktiviteter, som er beskrevet i ansøgningskrivelsen og meddeler samtidig tilladelse til den ansøgte teltslagning.

Tilladelsen, der er enstemmig, meddeles i medfør af naturbeskyttelseslovens § 50.

Fredningsnævnet går ud fra, at der som sædvanlig ryddes op efterfølgende.

Nævnets afgørelse kan i medfør af naturbeskyttelseslovens § 78, stk. 2, indbringes for Naturklagenævnet af de i samme lovs § 86 nævnte klageberettigede. Klagen indgives skriftligt til fredningsnævnet, der videresender klagen til Naturklagenævnet.

Klagefristen er 4 uger fra den dag, afgørelsen er meddelt den klageberettigede.

Tilladelsen må ikke udnyttes før ovennævnte klagefrist er udløbet og bortfalder, såfremt den ikke er udnyttet inden 3 år efter, den er meddelt.


S. Raunholt
næstformand

/it

**Fredningsnævnet
for
Fyns Amt**

Toftevej 31, 5610 Assens
Tlf. 64 71 10 20 - Telefax 64 71 55 20

Dato: 16/07-1996
Frs. 21/1996

REG. NR. 0222.00

Fjordens Dag
Korslække Ungdomsskole
Danmarksgade 10
5000 Odense C.

Ved skrivelse af 8. maj 1996 har organisationen Fjordens Dag ansøgt fredningsnævnet om tilladelse til aktiviteter på Enebærodde på Fjordens Dag søndag den 8. september 1996, alt i overensstemmelse med tidligere års arrangementer.

Arealet er fredet i henhold til kendelse af 12. oktober 1980, hvorfor fredningsnævnets tilladelse er nødvendig.

Fyns Amt og Otterup kommune har ikke haft indvendinger mod ansøgningen.

Fredningsnævnet meddeler herved i lighed med tidligere år tilladelse til de pågældende arrangementer på Fjordens Dag den 8. september 1996 og på vilkår som tidligere, om at der sker hurtig oprydning efter afviklingen af Fjordens Dag.

Fredningsnævnets afgørelse, der er enstemmig, er truffet i medfør af naturbeskyttelseslovens § 50.

Nævnets afgørelse kan i medfør af naturbeskyttelseslovens § 78, stk. 2, indbringes for Naturklagenævnet af de i samme lovs § 86 nævnte klageberettigede. Klagen indgives til fredningsnævnet, der videresender klagen til Naturklagenævnet.

Klagefristen er 4 uger fra den dag, afgørelsen er meddelt den klageberettigede.

Tilladelsen må ikke udnyttes, før ovennævnte frist er udløbet.


S. Raunholt

1996
f.nr. 1211 / 7-0010

**Fredningsnævnet
for
Fyns Amt**

Toftevej 31, 5610 Assens
Tlf. 64 71 10 20 - Telefax 64 71 55 20

Dato: 06/08-1996
Frs. 37/1995

Fyns Amt
Natur- og Vandmiljøafdelingen
Ørbækvej 100
5220 Odense SØ.

REG. NR. 0222.00

Vedr. Deres j. nr. 8-70-51-8-471-6-96.

Ved skrivelse af 1. juni 1995 har Fyns Amt anmodet om fredningsnævnets stillingtagen til et landfæste, som er etableret i forbindelse med en anløbsbro på Enebærodde, matr. nr. 1-a Hofmangave Hovedgård, Norup.

Baggrunden for skrivelsen var, at Danmarks Naturfredningsforening havde henvendt sig til amtet og gjort opmærksom på, at der ikke var givet tilladelse til de terrænændringer, der var foretaget, og at der derfor ikke var givet tilladelse til opbygningen af landfæstet.

Det fremgår af sagen, at fredningsnævnet ved skrivelse af 23. juni 1994 gav Otterup kommune tilladelse til etablering af en anløbsbro på Enebærodde.

Nævnet afholdt i sommeren 1995 møde og besigtigelse i sagen. Det blev oplyst fra amtets side, at man oprindeligt havde regnet med, at et mindre brofæste kunne holde, men det viste sig ikke at være tilfældet, hvorfor man etablerede et mere omfattende og mere sikkert brofæste. Amtet var ikke tilstrækkelig opmærksom på, at denne ændring krævede fredningsnævnets tilladelse, og amtet har beklaget dette. Amtet har fremhævet, at det nuværende brofæste er nødvendigt, for at det kan modvirke vandmasserne fra fjorden. Endvidere har amtet fremhævet, at brofæstet vil se anderledes ud, når der er forløbet et halvt til et års tid, idet vandet vil ændre kysten, så brofæstet ikke bliver så markant.

Statsskovdistriktet udtalte under mødet, at der var store kræfter i vandmasserne i fjorden, hvorfor man fandt det nødvendigt med et rimeligt kraftigt brofæste.

Under mødet enedes man herefter om at udsætte sagen for at se, hvilke ændringer vand-

Miljø- og Energiministeriet

J.nr. SN 1996 71 10 20 - 37/1995

13. AUG. 1996

Akt. nr.

masserne ville foretage på brofæstet.

Nævnet har herefter i juli 1996 foretaget besigtigelse af brofæstet, og det konstateredes, at brofæstet er mindre synligt og markant, end det var i 1995, på grund af de ændringer vandmasserne har foretaget.

Danmarks Naturfredningsforening har ved skrivelse af 23. juni 1996 overfor nævnet udtalt, at man nu kan godkende det nye landfæste og har udtrykt håb om, at tidens tand samt almindelig vedligeholdelse vil gøre anlægget mindre iøjnefaldende.

Fredningsnævnet skal udtale:

Fredningsnævnet meddeler herved efterfølgende godkendelse af brofæstet på betingelse af, at brofæstet holdes i ordentlig stand.

Fredningsnævnet har ved afgørelsen lagt vægt på, at der det pågældende sted er behov for et stærkt brofæste, for at det kan holde og modstå vandmasserne og endvidere lagt vægt på, at vandmasserne tilsyneladende med tiden vil bevirke, at brofæstet bliver mindre synligt i terrænet, hvilket allerede har kunnet konstateres inden for det sidste år.

Fredningsnævnets afgørelse, der er enstemmig, er truffet i medfør af naturbeskyttelseslovens § 50.

Nævnets afgørelse kan i medfør af naturbeskyttelseslovens § 78, stk. 2, indbringes for Naturklagenævnet af de i samme lovs § 86 nævnte klageberettigede. Klagen indgives til fredningsnævnet, der videresender klagen til Naturklagenævnet.

Klagefristen er 4 uger fra den dag, afgørelsen er meddelt den klageberettigede.


S. Raunholt

**FREDNINGSNÆVNET
FOR
FYNS AMT**

Toftevej 31, 5610 Assens
Tlf. 64 71 10 20 - Telefax 64 71 55 20

Dato: 08.07.97.

Journal nr.: Frs. 24/97.

Fjordens Dag
Korsløkke Ungdomsskole
Danmarksgade 10
5000 Odense C

Ved skrivelse af 14. maj 1997 har Fjordens Dag ansøgt om tilladelse til aktiviteter på Enebærodde på Fjordens Dag - søndag den 14. september 1997 - i lighed med tidligere år. Aktiviteterne er nærmere beskrevet i ansøgningskrivelsen.

Enebærodde er fredet ved kendelse af 12. oktober 1980.

Fredningsnævnet skal herved meddele, at nævnet ingen indvendinger har mod det ansøgte, der ikke strider mod fredningens formål. Fredningsnævnet går ud fra, at der bliver ryddet op efter aktiviteterne.

Afgørelsen er truffet i medfør af naturbeskyttelseslovens § 50, stk. 1, og er enstemmig.

Nævnets afgørelse kan i medfør af naturbeskyttelseslovens § 78, stk. 2, indbringes for Naturklagenævnet af de i samme lovs § 86 nævnte klageberettigede. Klagen indgives skriftligt til fredningsnævnet, der videresender klagen til Naturklagenævnet.

Klagefristen er 4 uger fra den dag, afgørelsen er meddelt den klageberettigede.


S. Raunholt
næstformand

**FREDNINGSNÆVNET
FOR
FYNS AMT**

Toftevej 31, 5610 Assens
Tlf. 64 71 10 20 - Telefax 64 71 55 20

Dato: 21. april 1998

Journal nr.: FRS. 8/98

Fyns Amt
Miljø- og Arealafdelingen
Ørbækvej 100
5220 Odense SØ

REG. NR. 0222.00.

Vedr.: J.nr. 8-70-52-22-471-2-94. Etablering af færister på Enebærodde.

Ved skrivelse af 20. februar 1998 har Fyns Amt ansøgt om fredningsnævnets tilladelse til at etablere 4 færister på tværs af eksisterende vej på Enebærodde. I forbindelse med færisterne etableres en faldlåge til brug for den gående færdsel.

Området er fredet i henhold til Overfredningsnævnets kendelse af 12. oktober 1980, hvorefter der ikke må foretages terrænændringer, og fredningsnævnets tilladelse til det ansøgte er nødvendig.

Efter det oplyste er der tale om traditionelle færister (hul i jorden overdækket med jernrør).

Fredningsnævnet har indhentet en udtalelse fra Otterup kommune, der i skrivelse af 12. marts 1998 har udtalt, at man ikke har bemærkninger til det ansøgte.

Fredningsnævnet skal udtale:

Fredningsnævnet meddeler herved tilladelse til det ansøgte, der ikke ses at stride mod fredningens formål.

Fredningsnævnets afgørelse, der er enstemmig, er truffet i medfør af naturbeskyttelseslovens § 50, stk. 1.

SN 1996-1211/7-0010.

Nævnets afgørelse kan i medfør af naturbeskyttelseslovens § 78, stk. 2, indbringes for Naturklagenævnet af de i samme lovs § 86 nævnte klageberettigede. Klagen indgives til fredningsnævnet, der videresender klagen til Naturklagenævnet.

Klagefristen er 4 uger fra den dag, afgørelsen er meddelt den klageberettigede.

Tilladelsen må ikke udnyttes, før ovennævnte frist er udløbet.

Tilladelsen bortfalder, såfremt den ikke er udnyttet inden 3 år efter, den er meddelt.


S. Raunholt

**FREDNINGSNÆVNET
FOR
FYNS AMT**

Toftevej 31, 5610 Assens
Tlf. 64 71 10 20 - Telefax 64 71 55 20

Dato: 25. august 1998
Journal nr.: Frs. 26/98

Fjordens Dag
Korslække Ungdomsskole
Danmarksgade 10
5000 Odense C.

REG. NR. 0222.00-

Ved skrivelse af 8. juni 1998 har Fjordens Dag ansøgt fredningsnævnet om tilladelse til afholdelse af det årlige naturarrangement den anden week-end i september. Da Enebærodde er et af fjordens vigtigste aktivitetssteder, har Fjordens Dag ansøgt om tilladelse til forskellige former for trafik som nærmere beskrevet i ansøgningen samt tilladelse til opstilling af lejrpladser til overnatning og demonstration af lejrliv.

Fredningsnævnet har indhentet en udtalelse fra Fyns Amt, der i skrivelse af 22. juni 1998 har udtalt, at man ikke har indvendinger mod det ansøgte.

Fredningsnævnet skal udtale:

Fredningsnævnet har ingen indvendinger mod det ansøgte, der herved tillades på betingelse af, at der som sædvanlig sker oprydning umiddelbart efter arrangementet.

Fredningsnævnets afgørelse, der er enstemmig, er truffet i medfør af naturbeskyttelseslovens § 50, stk. 1.

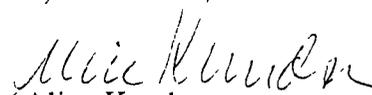
Nævnets afgørelse kan i medfør af naturbeskyttelseslovens § 78, stk. 2, indbringes for Naturklagenævnet af de i samme lovs § 86 nævnte klageberettigede. Klagen indgives til fredningsnævnet, der videresender klagen til Naturklagenævnet.

Klagefristen er 4 uger fra den dag, afgørelsen er meddelt den klageberettigede.

Tilladelsen må ikke udnyttes, før ovennævnte frist er udløbet.

S. Raunholt

e.o.


Alice Knudsen
kt. fm.

1996-1211/7-0010.

FREDNINGSNÆVNET

FOR

FYNS AMT

Toftevej 31, 5610 Assens
Tlf. 64 71 10 20 - Telefax 64 71 55 20

Dato: 1. marts 1999
Journal nr.: Frs. 7/99

Odense Havn
Londongade 1
5000 Odense C.

REG. NR 0222.00

Ved skrivelse af 25. januar 1999 har Odense Havn fremsendt en ansøgning til Fyns Amt om tilladelse til flytning af ledefyr på Enebærodde, alt i overensstemmelse med beskrivelsen i den fremsendte skrivelse og de vedlagte tegninger.

Fyns Amt har i fremsendelsesskrivelse af 8. februar 1999 meddelt, at der er tale om at flytte 2 ledefyr på Enebærodde ca. 90 meter.

Ifølge Overfredningsnævnets kendelse af 12. oktober 1980 må der ikke opstilles master o.l.

Fyns Amt har anbefalet, at der meddeles den fornødne tilladelse, idet der er tale om flytning af 2 eksisterende fyr, hvis placering af bestemt af besejlingsforholdene.

Fredningsnævnet skal udtale:

Fredningsnævnet meddeler herved tilladelse til det ansøgte, der - henset til, at flytningen sker af hensyn til besejlingsforholdene - ikke ses at stride mod fredningens formål.

Fredningsnævnets afgørelse, der er enstemmig, er truffet i medfør af naturbeskyttelseslovens § 50, stk. 1.

Nævnets afgørelse kan i medfør af naturbeskyttelseslovens § 78, stk. 2, indbringes for Naturklagenævnet af de i samme lovs § 86 nævnte klageberettigede. Klagen indgives til fredningsnævnet, der videregiver klagen til Naturklagenævnet.

Klagefristen er 4 uger fra den dag, afgørelsen er meddelt den klageberettigede.

Tilladelsen må ikke udnyttes, før ovennævnte frist er udløbet.

Tilladelsen bortfalder, såfremt den ikke er udnyttet inden 3 år efter, den er meddelt.


S. Raunholt

FREDNINGSNÆVNET

FOR

FYNS AMT

Toftvej 31, 5610 Assens
Tlf. 64 71 10 20 - Telefax 64 71 55 20

Dato: 19. juli 2000
Journal nr.: Frs. 29/2000

Fjordens Dag
Korslække Ungdomsskole
Danmarksgade 10
5000 Odense C.

Ved skrivelse af 28. april 2000 har Fjordens Dag ansøgt fredningsnævnet om tilladelse til afholdelse af det årlige naturarrangement den 9. og 10. september 2000. Da Enebærodde er et af fjordens vigtigste aktivitetssteder, har Fjordens Dag ansøgt om tilladelse til forskellige former for trafik som nærmere beskrevet i ansøgningen samt tilladelse til opstilling af lejrpladser til overnatning og demonstration af lejrlev.

Fredningsnævnet har indhentet en udtalelse fra Fyns Amt, der i skrivelse af 6. juni 2000 har udtalt, at amtet ikke har indvendinger mod det ansøgte.

Fredningsnævnet skal udtale:

Fredningsnævnet har ingen indvendinger mod det ansøgte, der herved tillades på betingelse af, at der som sædvanlig sker oprydning umiddelbart efter arrangementet.

Fredningsnævnets afgørelse, der er enstemmig, er truffet i medfør af naturbeskyttelseslovens § 50, stk. 1.

Nævnets afgørelse kan i medfør af naturbeskyttelseslovens § 78, stk. 2, indbringes for Naturklagenævnet af de i samme lovs § 86 nævnte klageberettigede. Klagen indgives til fredningsnævnet, der videresender klagen til Naturklagenævnet.

Klagefristen er 4 uger fra den dag, afgørelsen er meddelt den klageberettigede.

Tilladelsen må ikke udnyttes, før ovennævnte frist er udløbet.

Tilladelsen bortfalder, såfremt den ikke er udnyttet inden 3 år efter, den er meddelt.


S. Raunholt

Miljø- og Energiudvalget
J.nr. SN 1998 124/7-0010

Akt.nr. 7

**FREDNINGSNÆVNET
FOR
FYNS AMT**

Toftevej 31, 5610 Assens
Tlf. 64 71 10 20 - Telefax 64 71 55 20

Dato: 2. juli 2002
Journal nr.: Frs. 22/2002

Fjordens Dag
Sekretariatet
Korsløkke Ungdomsskole
Danmarksgade 10
5000 Odense C.

Ved skrivelse af 2. maj 2002 har Fjordens Dag ansøgt fredningsnævnet om tilladelse til afholdelse af naturarrangementet Fjordens Dag den 7. og 8. september 2002. Arrangementet ønskes afholdt i lighed med tidligere år på Enebærodde. Enebærodde er omfattet af Overfredningsnævnets kendelse af 12. oktober 1980, hvorefter fredningsnævnets tilladelse er nødvendig til arrangementet.

Arrangementet er nærmere beskrevet i ansøgningen og er i det væsentlige i overensstemmelse med tidligere år.

Fredningsnævnet har indhentet en udtalelse fra Otterup kommune, der i skrivelse af 19. juni 2002 har udtalt, at man ingen bemærkninger har til det ansøgte.

Endvidere har fredningsnævnet indhentet en udtalelse fra Fyns Amt, der i skrivelse af 31. maj 2002 har henvist til udtalelse vedrørende ansøgningen sidste år, hvor amtet udtalte:

" at vi ingen indvendinger har i gennemførelse af Fjordens Dag, som ansøgt.

Området er omfattet af Overfredningsnævnets kendelse af 12. oktober 1980.

Bilkørsel forudsætter dispensation fra § 5.

Opstilling af telte forudsætter dispensation fra § 1.

De øvrige aktiviteter strider ikke imod nogen fastsatte bestemmelser, men arrangementet som helhed forudsætter måske en dispensation fra § 7, idet der ikke er tale om en "ekskursion og videnskabelige studier".

....."

Fredningsnævnet skal udtale:

Fredningsnævnet meddeler herved tilladelse til afholdelse af Fjordens Dag den 7. og 8. september 2002 som nærmere beskrevet i ansøgningen af 2. maj 2002.

2001-1211 | 7 - 0017

Tilladelsen er som tidligere år betinget af, at der umiddelbart efter arrangementet sker oprydning.

Fredningsnævnets afgørelse, der er enstemmig, er truffet i medfør af naturbeskyttelseslovens § 50, stk. 1.

Nævnets afgørelse kan i medfør af naturbeskyttelseslovens § 78, stk. 2, indbringes for Naturklagenævnet af de i samme lovs § 86 nævnte klageberettigede. Klagen indgives til fredningsnævnet, der videresender klagen til Naturklagenævnet.

Klagefristen er 4 uger fra den dag, afgørelsen er meddelt den klageberettigede.

Tilladelsen må ikke udnyttes, før ovennævnte frist er udløbet.

Tilladelsen bortfalder, såfremt den ikke er udnyttet inden 3 år efter, den er meddelt.



S. Raunholt

FREDNINGSNÆVNET

FOR

FYNS AMT

Toftevej 31, 5610 Assens
Tlf. 64 71 10 20 - Telefax 64 71 55 20

Dato: 30. juni 2003
Journal nr.: Frs. 24/2003

Fjordens Dag
Sekretariatet
Korsløkke Ungdomsskole
Danmarksgade 10
5000 Odense C.

Fjordens Dag har den 15. maj 2003 ansøgt om tilladelse til aktiviteter på Enebærodde på Fjordens Dag i 2003 i overensstemmelse med tidligere afholdte Fjordens Dag arrangementer.

Arrangementet er nærmere beskrevet i ansøgningsbrevet.

Fyns Amt har i skrivelse af 28. maj 2003 udtalt, at amtet ikke har indvendinger imod, at fredningsnævnet meddeler dispensation fra Overfredningsnævnets kendelse af 12. oktober 1980, dels dispensation fra § 1 til opsætning af telte, dels fra § 5 til bilkørsel og til arrangementet som helhed i henhold til § 7.

Fredningsnævnet skal udtale:

Fredningsnævnet meddeler herved i lighed med tidligere år tilladelse til arrangementet på vilkår, at der umiddelbart efter arrangementet sker oprydning.

Fredningsnævnets afgørelse, der er enstemmig, er truffet i medfør af naturbeskyttelseslovens § 50, stk. 1.

Nævnets afgørelse kan i medfør af naturbeskyttelseslovens § 78, stk. 2, indbringes for Naturklagenævnet af de i samme lovs § 86 nævnte klageberettigede. Klagen indgives til fredningsnævnet, der videresender klagen til Naturklagenævnet.

Klagefristen er 4 uger fra den dag, afgørelsen er meddelt den klageberettigede.

Tilladelsen må ikke udnyttes, før ovennævnte frist er udløbet.


S. Raunholt

FOR

FYNS AMT

Toftevej 31, 5610 Assens
Tlf. 64 71 10 20 - Telefax 64 71 55 20

Dato: 23. august 2004
Journal nr.: Frs. 30/2004

Fjordens Dag
Sekretariatet
Korsløkke Ungdomsskole
Danmarksgade 10
5000 Odense C.

Fjordens Dag har den 14. maj 2004 ansøgt om tilladelse til aktiviteter på Enebærodde på Fjordens Dag i 2004 i overensstemmelse med tidligere afholdte Fjordens Dag-arrangementer.

Arrangementet er nærmere beskrevet i ansøgningen.

Enebærodde er fredet ved Overfredningsnævnets kendelse af 12. oktober 1980.

Fredningsnævnet har indhentet en udtalelse fra Fyns Amt, der i brev af 22. juni 2004 anbefalet, at der meddeles dispensation til de ansøgte aktiviteter.

Fredningsnævnet skal udtale:

Fredningsnævnet meddeler herved i lighed med tidligere år tilladelse til arrangementet på vilkår, at der umiddelbart efter arrangementet sker oprydning.

Fredningsnævnets afgørelse, der er enstemmig, er truffet i medfør af naturbeskyttelseslovens § 50, stk. 1.

Nævnets afgørelse kan i medfør af naturbeskyttelseslovens § 78, stk. 2, indbringes for Naturklagenævnet af de i samme lovs § 86 nævnte klageberettigede. Klagen indgives til fredningsnævnet, der videresender klagen til Naturklagenævnet.

Klagefristen er 4 uger fra den dag, afgørelsen er meddelt den klageberettigede.

Tilladelsen må ikke udnyttes, før ovennævnte frist er udløbet.


S. Raunholt

Fjordens Dag
Sekretariatet, Korsløkke Ungdomsskole
Danmarksgade 10
5000 Odense C.

Fjordens Dag har ved brev af 9. maj 2005 ansøgt om tilladelse til aktiviteter på Enebærodde på Fjordens Dag i 2005 i overensstemmelse med tidligere afholdte Fjordens Dag-arrangementer.

Arrangementet er nærmere beskrevet i ansøgningen.

Enebærodde er fredet ved Overfredningsnævnets kendelse af 12. oktober 1980.

Fredningsnævnet har indhentet en udtalelse fra Fyns Amt, der i brev af 26. juli 2005 har anbefalet, at der meddeles dispensation til det ansøgte aktiviteter.

Fredningsnævnet skal udtale:

Fredningsnævnet meddeler herved i lighed med tidligere år tilladelse til arrangementet på vilkår, at der umiddelbart efter arrangementet sker oprydning.

Fredningsnævnets afgørelse, der er enstemmig, er truffet i medfør af naturbeskyttelseslovens § 50, stk. 1.

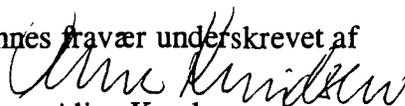
Nævnets afgørelse kan i medfør af naturbeskyttelseslovens § 78, stk. 3, indbringes for Naturklagenævnet af de i samme lovs § 86 nævnte klageberettigede. Klagen indgives skriftligt til fredningsnævnet, der videresender klagen til Naturklagenævnet, jf. naturbeskyttelseslovens § 87, stk. 2.

Klagefristen er 4 uger fra den dag, afgørelsen er meddelt den klageberettigede.

Tilladelsen må ikke udnyttes, før ovennævnte frist er udløbet.

S. Raunholt

I dennes fravær underskrevet af



Alice Knudsen
kontorfuldmægtig

2001-1211/7 - 0017

**FREDNINGSNÆVNET
FOR**

FYNS AMT

Toftevej 31, 5610 Assens
Tlf. 64 71 10 20 - Telefax 64 71 55 20

REG. NR. 0222.00

Dato: 1. september 2006
Journal nr.: Frs. 53/2006

Fjordens Dag
Sekretariatet, Korsløkke Ungdomsskole
Danmarksgade 10
5000 Odense C.

Fjordens Dag har ved brev af 19. maj 2006 ansøgt om tilladelse til aktiviteter på Enebærodde på Fjordens Dag 2006 i overensstemmelse med tidligere afholdte Fjordens Dag-arrangementer.

Arrangementet er nærmere beskrevet i ansøgningen.

Enebærodde er fredet ved Overfredningsnævnets kendelse af 12. oktober 1980.

Danmarks Naturfredningsforening har i brev af 28. juni 2006 har tiltrådt ansøgningen.

Otterup kommune har i brev af 22. juni 2006 meddelt, at kommunen ikke har bemærkninger til det ansøgte.

Fredningsnævnets bemærkninger:

Fredningsnævnet meddeler herved i lighed med tidligere år tilladelse til arrangementet på vilkår, at der umiddelbart efter arrangementet sker oprydning.

Fredningsnævnets afgørelse, der er enstemmig, er truffet i medfør af naturbeskyttelseslovens § 50, stk. 1.

Nævnets afgørelse kan i medfør af naturbeskyttelseslovens § 78, stk. 3, indbringes for Naturklagenævnet af de i samme lovs § 86 nævnte klageberettigede. Klagen indgives skriftligt til fredningsnævnet, der videresender klagen til Naturklagenævnet, jf. naturbeskyttelseslovens § 87, stk. 2.

Klagefristen er 4 uger fra den dag, afgørelsen er meddelt den klageberettigede.

Tilladelsen må ikke udnyttes, før ovennævnte frist er udløbet.

Tilladelsen bortfalder, såfremt den ikke er udnyttet inden 3 år efter, den er meddelt.

S. Raunholt
i dennes fravær underskrevet af

Alice Knudsen
kontorfuldmægtig

SNS - 121.00260

DISPENSATIONER >

Afgørelser – Reg. nr.: 00222.00

Dispensationer i perioden: 29-08-2007

Fredningsnævnet for Fyn

Albanigade 28, 5000 Odense C
Tlf. 66 11 47 12 - Telefax 66 12 97 12

REG. NR. 0222.00

Odense, den 29. august 2007
Journal nr.: Frs. 20/2007

Fjordens Dag
Sekretariatet
Korsløkke Ungdomsskole
Danmarksgade 10
5000 Odense C.

Aktiviteter på Enebærodde på Fjordens Dag 2007

I en ansøgning af 29. maj 2007 har Sekretariatet for Fjordens Dag ved Per Christensen ansøgt om dispensation til følgende aktiviteter på Enebærodde:

Hele området:

1. Den nødvendige biltrafik i forbindelse med transport af arrangørernes grej
2. Cykeltrafik på vejene
3. Hestevognskørsel på vejen fra Leddet til Martinegården og videre til Svanens anløbsbro
4. Guidede ture, bl.a. ved Dansk Botanisk Forening

Anvendelse af Svanens anløbsbro:

5. Sejlads over Gabet til Romsøbåden, kreaturbåd og Diving 2000 eller tilsvarende både

Ved Martinegården (er reserveret)

6. Opstilling af telte på lejrpladserne til overnatning og lejrLiv, inkl. bål på bålplads
7. Opstilling af telte til mindre udstillinger (plancher og borde)
8. Mountainbikekørsel i området ved Martinegården
9. Vandaktiviteter - sejlads og dykning på Kattegatsiden.

Det er oplyst, at arrangementet afholdes den 9. september, at telte og udstillinger opstilles den 8. september, at de 5 odenseanske ungdomsskoler laver et arrangement med elever på Enebærodde den 7. september, og at telte og oprydning fjernes straks efter Fjordens Dag.

På fredningsnævnets foranledning har Fjordens Dag nærmere beskrevet punkt 8, mountainbikekørsel i området ved Martinegården. I beskrivelsen hedder det:

"

Lørdag d. 8. sep. Adventurecampe for tilmeldte unge fra Odenses ungdomsskoler. Mountainbiketeknik på stierne omkring Martinegården og på Martinegårdens lejrplads og mellem træerne der omgiver samme.

Søndag d. 9. sep. Fjordens Dag udlåner mountainbikes til gæster. Der vil her udelukket blive kørt på stierne/vejede mellem Martinegården og Gabet.

..... "

SNS - 121 - 00260

Enebærodde er fredet ved Overfredningsnævnets kendelse af 12. oktober 1980. I fredningskendelsen hedder det bl.a.:

"

Fredningen tilsigter i første række at bevare landskabelige værdier i området og beskytte de til området knyttede naturvidenskabelige interesser i navnlig botanisk og zoologisk henseende, bl.a. ved foranstaltninger til bevaring eller genskabelse af østdanske hedesamfund. Fredningen tilsigter endvidere at give offentligheden en øget adgang til Enebærodde under respekt af de naturvidenskabelige interesser.

.....

§ 1 Yderligere bebyggelse på ikke finde sted, og der må ikke opstilles skure eller andre indretninger af bygningsmæssig karakter, ej heller campingvogne, telte eller andre til beboelse tjenlige indretninger.

Fredningen skal dog ikke være til hinder for, at teltslagning på de af Det danske Spejderkorps benyttede 5 lejrpladser ved Martinegården kan finde sted i samme omfang som hidtil.

.....

§ 5 Kørsel med bil, motorcykel eller knallert, bortset fra nødvendig arbejdskørsel og anden hermed ligestillet kørsel, må ikke finde sted.

.....

§ 7 Der tillægges almenheden ret til at færdes til fods og på almindelig cykel ad til til enhver tid eksisterende veje langs Enebærodde's kyster og ad tværvejen ved Martinegården.

Efter forudgående henvendelse til ejeren kan ekskursioner og videnskabelige studier foretages på de fredede arealer.

..... "

Skov- og Naturstyrelsen, Fyns Statsskovdistrikt, har den 19. juni 2007 indstillet, at det ansøgte tiltrædes.

Nordfyns kommune har den 22. juni 2007 anbefalet, at der gives dispensation til de ansøgte aktiviteter.

Danmarks Naturfredningsforening v/afdelingsformanden Nordfyn, har den 16. juli 2007 meddelt, at foreningen ikke har noget at indvende mod aktiviteterne på Enebærodde i forbindelse med Fjordens Dat 2007.

Miljøcenter Odense har den 4. juli 2007 bl.a. udtalt:

"

Det er Miljøcentrets opfattelse, at kørsel med mountainbike udenfor de etablerede veje og stier vil være i strid med fredningens mål, da færdsel udenfor veje og stier ikke generelt er tilladt, jf. fredningskendelsens § 7. Mountainbike kørsel medfører en del slitage på vegetationen og er som sådan hård ved landskabet. Miljøcenter Odense vurderer således, at det ikke vil være i tråd med fredningens formål at give den ønskede tilladelse hertil. En tilladelse til at køre udenfor vejene i forbindelse med et større offentligt arrangement frygtes endvidere at kunne give besøgende det indtryk, at denne type aktivitet er tilladt generelt. De efterfølgende virkninger kan derfor frygtes at være ret stor slitage på vegetationen. Ønsker man at give dispensation, anbefales det således, at tilrettelæggelse af rute sker i samarbejde med eksempelvis Odense kommune, så ruten lægges der, hvor generne er mindst mulige.

..... "

Fredningsnævnet udtaler:

Ansøgningerne anført som nr. 2, 3, 5 og 9 er ikke omfattet af eller i strid med fredningsbestemmelserne, hvorfor det ikke kræver fredningsnævnets stillingtagen.

Ansøgningerne nr. 1, 4, 6 og 7 kan tillades, idet det dog præciseres, at teltslagning under 6 og 7 alene må finde sted på de etablerede teltpladser.

Fredningsnævnet meddeler endvidere dispensation til kørsel med mountainbike anført som nr. 8, idet kørslen dog alene må finde sted på veje og teltpladsen, men ikke "mellem træerne, der omgivet samme". Fredningsnævnet finder, at kørsel uden for de anførte områder er i strid med fredningens formål om at beskytte naturen uden for stier og teltplads.

Fredningsnævnets afgørelse, der er enstemmig, er truffet i medfør af naturbeskyttelseslovens § 50, stk. 1.

Nævnets afgørelse kan i medfør af naturbeskyttelseslovens § 78, stk. 3, indbringes for Naturklagenævnet af de i samme lovs § 86 nævnte klageberettigede. Klagen indgives skriftligt til fredningsnævnet, der videresender klagen til Naturklagenævnet, jf. naturbeskyttelseslovens § 87, stk. 2.

Klagefristen er 4 uger fra den dag, afgørelsen er meddelt den klageberettigede.

Tilladelsen må ikke udnyttes, før ovennævnte frist er udløbet.

Tilladelsen bortfalder, såfremt den ikke er udnyttet inden 3 år efter, den er meddelt.



Jørgen Petersen

Fredningsnævnet for Fyn

Albanigade 28, 5000 Odense C
Tlf. 66 11 47 12 - Telefax 66 12 97 12

Odense, den 1. september 2008
Journal nr.: Frs. 24/2008

Modtaget i
By- og Landskabsstyrelsen

- 2 SEP. 2008

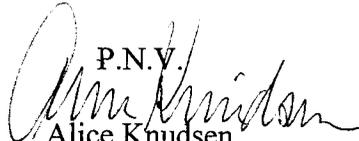
Hermed sendes genpart af nævnets skrivelse af d.d. til

Fjordens Dag
Sekretariatet, Korsløkke Ungdomsskole
Danmarksgade 10
5000 Odense C.

Nævnets afgørelse kan indbringes for Naturklagenævnet, Frederiksborggade 15, 1360 København K., inden 4 uger fra modtagelsen af nærværende meddelelse. Klagen indgives skriftligt til fredningsnævnet, der videresender klagen til Naturklagenævnet.

Det er en betingelse for Naturklagenævnets behandling af Deres klage, at De indbetaler et gebyr på 500 kr. til Naturklagenævnet. Nævnet vil sende Dem en opkrævning på gebyret, når nævnet har modtaget klagen fra fredningsnævnet. Naturklagenævnet vil ikke påbegynde behandlingen af klagen, før gebyret er modtaget. Vejledning om gebyrordningen kan findes på Naturklagenævnets hjemmeside, www.nkn.dk

Gebyret tilbagebetales, hvis De får helt eller delvis medhold i Deres klage.


P.N.V.
Alice Knudsen
kontorfuldmægtig

1. Skov- og Naturstyrelsen, Haraldsgade 53, 2100 København Ø.
2. Miljøcenter Odense, Ørbækvej 100, 5220 Odense SØ
3. Kommunalbestyrelsen i Nordfyns kommune, Rådhuset, 5400 Bogense
4. Danmarks Naturfredningsforening, Masnedøgade 20, 2100 København Ø.
5. Danmarks Naturfredningsforenings lokalkomité, v/Kurt G. Holm, Bøgevangen 11, 5462 Morud
6. DOF-FYN's Fredningsudvalg v/Finn Eriksen, Klintegårdsvej 32, 5932 Humble
7. Dansk Ornitologisk Forening, Vesterbrogade 140, 1620 København V.
8. Miljøministeriet, Skov- og Naturstyrelsen, Fyn, Sollerupvej 24, 5600 Faaborg
9. Friluftsrådet, c/o Søren Larsen, Lykkedamsvej 92, 5300 Kerteminde
10. Friluftsrådet, Scandiagade 13, 2450 København SV

Fredningsnævnet for Fyn

Albanigade 28, 5000 Odense C
Tlf. 66 11 47 12 - Telefax 66 12 97 12

Odense, den 29. august 2008
Journal nr.: Frs. 24/2008

Fjordens Dag
Sekretariatet, Korsløkke Ungdomsskole
Danmarksgade 10
5000 Odense C.

Ved skrivelse af 19. maj 2008 har sekretariatet for Fjordens Dag ansøgt om tilladelse til følgende:

Hele området:

- a. Den nødvendige biltrafik i forbindelse med transport af arrangørernes grej
- b. Cykeltrafik på vejene
- c. Hestevognskørsel på vejen fra Leddet til Martinegården og videre til Svanens anløbsbro
- d. Rollespilsaktiviteter under de almindelige regler for færdsel på Odden
- e. Guidede ture bl.a. med Terrariet i Vissenbjerg
- f. Naturudstilling på Ruten til Martinegården
- g. Fuglekikkert ved Reservatet.

Anvendelse af Svanens anløbsbro

- h. Sejlads over Gabet med Romsøbåden og Svanen eller andet skib

Ved Martinegården (er reserveret)

- i. Opstilling af telte på lejrpladserne til lejrLiv, inkl. bål på bålplads
- j. Opstilling af telte til mindre udstillinger (plancher og borde)
- k. Mountainbikekørsel på cykelstierne
- l. Vandaktiviteter - sejlads og dykning på Kattegatsiden.

Teltene fjernes straks efter Fjordens Dag, og den nødvendige oprydning foretages.

Området er fredet ved Overfredningsnævnets kendelse af 12. oktober 1980.

Fredningsnævnet har sendt ansøgningen til høring hos Miljøcenter Odense, Nordfyns kommune og Danmarks Naturfredningsforening.

Kommunen har anbefalet, at der meddeles den fornødne dispensation.

Miljøcenterets svar vedlægges som kopi.

Danmarks Naturfredningsforening har ikke svaret.

Fredningsnævnet har i en afgørelse for så vidt angår et stort set tilsvarende arrangement for 2007 taget stilling til stort set de samme dispensationer.

Fredningsnævnets afgørelse

Et enigt fredningsnævn finder, at ansøgningerne h. (sejlads over Gabet med Romsøbåden og Svanen eller andet skib) og l. (vandaktiviteter - sejlads og dykning på Kattegatsiden) ikke er omfattet af fredningen og derfor ikke kræver dispensation.

Ansøgningerne

- b. (cykeltrafik på vejene),
 - c. (hestevognskørsel på vejen fra Leddet til Martinegården og videre til Svanens anløbsbro),
 - d. (rollespilsaktiviteter under de almindelige regler for færdsel på Odde),
 - i. (opstilling af telte på lejrpladserne til lejrLiv, inkl. bål på bålplads) og
 - k. (mountainbikekørsel på cykelstierne)
- er tilladt i henhold til fredningsbestemmelserne.

Ansøgningen

- j. (opstilling af telte til mindre udstillinger (plancher og borde)
- kan tillades under forudsætning af, at opstillingen finder sted på teltpladsen.

Der meddeles den fornødne dispensation til aktiviteterne a., e., f. og g.

Fredningsnævnets afgørelse, der er enstemmig, er truffet i medfør af naturbeskyttelseslovens § 50, stk. 1.

Nævnets afgørelse kan i medfør af naturbeskyttelseslovens § 78, stk. 3, indbringes for Naturklagenævnet af de i samme lovs § 86 nævnte klageberettigede. Klagen indgives skriftligt til fredningsnævnet, der videresender klagen til Naturklagenævnet, jf. naturbeskyttelseslovens § 87, stk. 2.

Klagefristen er 4 uger fra den dag, afgørelsen er meddelt den klageberettigede.

Tilladelsen må ikke udnyttes, før ovennævnte frist er udløbet.

Tilladelsen bortfalder, såfremt den ikke er udnyttet inden 3 år efter, den er meddelt.


Jørgen Petersen

Fredningsnævnet for Fyn

Albanigade 28, 5000 Odense C
Tlf. 66 11 47 12 - Telefax 66 12 97 12

Odense, den 1. september 2008
Journal nr.: Frs. 24/2008


Skov- og Naturstyrelsen
Haraldsgade 53
2100 København Ø.

Modtaget i
Skov- og Naturstyrelsen
- 3 SEP. 2008

Aktiviteter på Enebærodde på Fjordens dag den 14. september 2008

Hermed sendes kopi af Miljøcenter Odenses brev af 12. juni 2008, der ved en fejl ikke var vedlagt fredningsnævnets afgørelse af d.d.

Med venlig hilsen



Alice Knudsen
kontorfuldmægtig

Fredningsnævnet for Fyn
Albanigade 28
5000 Odense C

Modt. 13/6-08
Plan- og virksomhedsområdet
J.nr. ODE-412-00090
Ref. MAKJE-ODE
Den 12. juni 2008
Deres ref.: 24/2008

Fjordens Dag

Miljøcenter Odense har den 9. juni 2008 modtaget jeres anmodning om en udtalelse i forbindelse med at Per Christensen på vegne af Fjordens Dag har ansøgt om tilladelse til en række aktiviteter på Enebærodde. I anmoder om at sagen behandles snarest muligt.

Området er fredet ved Overfredningsnævnets kendelse af 12. oktober 1980. Kopi er vedlagt.

Ansøgningen er næsten identisk med ansøgningen til Fjordens Dag 2007, hvor Fredningsnævnet meddelte tilladelse til kørsel med arrangørernes grej, hestevognskørsel, guidede ture, opstilling af lejrtekte samt opstilling af mindre telte til udstilling. Sagen havde Fredningsnævnets journal nr. 20/2007.

Der ansøges om:

- Den nødvendige biltrafik til transport af arrangørernes grej
 - I henhold til kendelsens § 5 er kørsel der kan sidestilles med nødvendig arbejdskørsel tilladt. Det er miljøcentrets vurdering at transport af arrangørernes grej kan opfattes som sidestillet med arbejdskørsel. Der blev i 2007 givet tilladelse til kørslen.
- Cykeltrafik på vejene
 - Jf kendelsens § 7 må almenheden færdes til fods og på cykel ad de til enhver tid eksisterende veje.
- Hestevognskørsel
 - Der blev i 2007 givet tilladelse hertil.
- Rollespilsaktiviteter under de normale regler for færdsel på Odden.
 - Hvis rollespillet udføres under de normale regler for færdsel, er det efter vores vurdering ikke i strid med fredningsbestemmelserne.
- Naturudstilling på ruten til Martinegården

- Det fremgår ikke af ansøgningen præcist hvad udstillingen omfatter. Miljøcenter Odense har haft kontakt til ansøger Per Christensen og fået præciseret, at det er forfatterforeningen som ønsker at opstille fotos og digte på staffelier lavet af naturmaterialer, og der ønskes rejst et enkelt bomuldstelt. Efter miljøcentrets vurdering, kan det sidestilles med opstilling af telte til mindre udstillinger, som der i 2007 meddeltes tilladelse til.
- Fuglekikkert ved reservatet
 - Opstilling af fuglekikkert til organiseret brug for grupper, kan efter vores vurdering betragtes som en ekskursionslignende aktivitet, hvorfor det efter kendelsens § 7 kræver henvendelse til ejeren.
- Sejlads over Gabet
 - Fredningsnævnet fastslog i 2007 at dette ikke er omfattet af fredningskendelsen.
- Opstilling af telte på lejrpladserne
 - Fredningsnævnet meddelte i 2007 tilladelse til teltslagning på lejrpladserne.
- Opstilling af telte til mindre udstillinger
 - Der meddeltes i 2007 tilladelse hertil.
- Mountainbikekørsel på cykelstierne
 - Cykelkørsel er tilladt på veje jf. § 7
- Vandaktiviteter
 - Nævnet fastslog i udtalelsen fra 2007, at disse aktiviteter ikke er omfattet af fredningen.

Kopi af nævnets afgørelse af 29. august 2007 er vedlagt.

Med venlig hilsen



Martin C. Kjeldgaard
72 54 84 10
makje@ode.mim.dk

Fredningsnævnet for Fyn

Albanigade 28, 5000 Odense C
Tlf. 66 11 47 12 - Telefax 66 12 97 12

Odense, den 27. august 2009
Journal nr.: Frs. 17/2009

Hermed sendes genpart af nævnets skrivelse af d.d. til

Fjordens Dag, Sekretariatet
Korslække Ungdomsskole
Danmarksgade 10
5000 Odense C.

Nævnets afgørelse kan indbringes for Naturklagenævnet, Rentemestervej 8, 2400 København NV, inden 4 uger fra modtagelsen af nærværende meddelelse. Klagen indgives skriftligt til fredningsnævnet, der videresender klagen til Naturklagenævnet.

Det er en betingelse for Naturklagenævnets behandling af Deres klage, at De indbetaler et gebyr på 500 kr. til Naturklagenævnet. Nævnet vil sende Dem en opkrævning på gebyret, når nævnet har modtaget klagen fra fredningsnævnet. Naturklagenævnet vil ikke påbegynde behandlingen af klagen, før gebyret er modtaget. Vejledning om gebyrordningen kan findes på Naturklagenævnets hjemmeside, www.nkn.dk

Gebyret tilbagebetales, hvis De får helt eller delvis medhold i Deres klage.

P.N.V.

Alice Knudsen
kontorfuldmægtig

- ✕ 1. By- og Landskabsstyrelsen, Haraldsgade 53, 2100 København Ø.
2. Miljøcenter Odense, C. F. Tietgens Boulevard 40, 5220 Odense SØ
3. Kommunalbestyrelsen i Nordfyns kommune, Rådhuset, 5400 Bogense
4. Danmarks Naturfredningsforening, Masnedøgade 20, 2100 København Ø.
5. Danmarks Naturfredningsforenings lokalkomité, v/Kurt G. Holm, Bøgevangen 11, 5462 Morud
6. DOF-FYN's Fredningsudvalg v/Finn Eriksen, Dybdalgårdvej 153, 5750 Ringe
7. Dansk Ornitologisk Forening, Vesterbrogade 140, 1620 København V.
8. Miljøministeriet, Skov- og Naturstyrelsen, Fyn, Sollerupvej 24, 5600 Faaborg
9. Friluftsrådet, c/o Søren Larsen, Lykkedamsvej 92, 5300 Kerteminde
10. Friluftsrådet, Scandigade 13, 2450 København SV

Fredningsnævnet for Fyn

Albanigade 28, 5000 Odense C
Tlf. 66 11 47 12 - Telefax 66 12 97 12
E-mail: fyn@fredningsnaevn.dk

Odense, den 27. august 2009
Journal nr.: Frs. 17/2009

Fjordens Dag
Sekretariatet
Korsløkke Ungdomsskole
Danmarksgade 10
5000 Odense C.

Aktiviteter på Enebærodde på Fjordens Dag 2009

Ved skrivelse af 26. maj 2009 har Sekretariatet for Fjordens Dag ansøgt om tilladelse til følgende:

"Hele området:

- a. Den nødvendige biltrafik i forbindelse med transport af arrangørernes grej
- b. Cykeltrafik på vejene
- c. Hestevognskørsel på vejen fra Leddet til Martinegården og videre til Svanens anløbsbro
- d. Guidede ture ad stierne
- e. Naturudstilling på ruten til Martinegården

Anvendelse af Svanens anløbsbro

- f. Sejlads over Gabet med Romsøbåden og Mira III eller andet skib

Ved Martinegården (er reserveret)

- g. Opstilling af telte på lejrpladserne til lejliv, inkl. bål på bålplads
- h. Opstilling af telte til mindre udstillinger (plancher og borde)
- i. Mountainbikekørsel på cykelstierne
- j. Vandaktiviteter - sejlads og dykning på Kattegatsiden

Teltene fjernes straks efter Fjordens Dag, og den nødvendige oprydning foretages."

Området er fredet ved Overfredningsnævnets kendelse af 12. oktober 1980.

Fredningsnævnet har sendt ansøgningen til høring hos Nordfyns kommune og Danmarks Naturfredningsforening.

Nordfyns kommune har udtalt, at de kan anbefale, at der gives dispensation til de ansøgte aktiviteter.

Danmarks Naturfredningsforening har udtalt, at de ikke har noget at indvende mod, at de foreslåede aktiviteter afvikles som beskrevet.

Fredningsnævnet har truffet afgørelser i 2 stort set tilsvarende ansøgninger fra henholdsvis 2007 og 2008.

Fredningsnævnets afgørelse

Et enigt fredningsnævn finder, at ansøgningerne f. (sejlads over Gabet med Romsøbåden og Mira eller et andet skib) og j. (vandaktiviteter - sejlads og dykning på Kattegatsiden) ikke er omfattet af fredningen og derfor ikke kræver dispensation. Ansøgningerne b. (cykeltrafik på vejene) og c. (hestevognskørsel på vejen fra Leddet til Martinegården og videre til Svanens anløbsbro), d. (guidede ture ad stierne), g. (opstilling af telte på lejrpladserne til lejrLiv, inkl. bål på plads), og i. (mountainbikekørsel på cykelstierne) er tilladt i henhold til fredningsbestemmelserne.

Ansøgningen h. (opstilling af telte til mindre udstillinger) kan tillades under forudsætning af, at opstillingen finder sted på teltpladsen.

Der meddeles den nødvendige dispensation til aktivitet e. (naturudstilling på ruten til Martinegården).

Fredningsnævnets afgørelse er truffet i medfør af naturbeskyttelseslovens § 50, stk. 1.


Nævnets afgørelse kan i medfør af naturbeskyttelseslovens § 78, stk. 3, indbringes for Naturklagenævnet af de i samme lovs § 86 nævnte klageberettigede. Klagen indgives skriftligt til fredningsnævnet, der videresender klagen til Naturklagenævnet, jf. naturbeskyttelseslovens § 87, stk. 2.

Klagefristen er 4 uger fra den dag, afgørelsen er meddelt den klageberettigede.

Tilladelsen må ikke udnyttes, før ovennævnte frist er udløbet.

Tilladelsen bortfalder, såfremt den ikke er udnyttet inden 3 år efter, den er meddelt.

Jørgen Petersen



J. Jørgen Petersen
M. f. m.

Fredningsnævnet

for Fyn

Albanigade 28, 5000 Odense C
Tlf. 66 11 47 12 - Telefax 66 12 97 12

Modtaget i
Naturstyrelsen
1 AUG. 2011

Odense, den 28. juli 2011
Journal nr.: Frs. 32/201


Hermed sendes genpart af nævnets skrivelse af d.d. til

Fjordens Dag
Sekretariatet
Korsløkke Ungdomsskole
Danmarksgade 10
5000 Odense C

Nævnets afgørelse kan indbringes for Natur- og Miljøklageævnet, Rentemestervej 8, 2400 København NV, inden 4 uger fra modtagelsen af nærværende meddelelse. Klagen indgives skriftligt til fredningsnævnet, der videresender klagen til Naturklagenævnet.

Det er en betingelse for Naturklagenævnets behandling af Deres klage, at De indbetaler et gebyr på 500 kr. til Naturklagenævnet. Nævnet vil sende Dem en opkrævning på gebyret, når nævnet har modtaget klagen fra fredningsnævnet. Naturklagenævnet vil ikke påbegynde behandlingen af klagen, før gebyret er modtaget. Vejledning om gebyrordningen kan findes på Naturklagenævnets hjemmeside, www.nkn.dk

Gebyret tilbagebetales, hvis De får helt eller delvis medhold i Deres klage.


P.N.V.
Bente W. Nielsen
kontorfuldmægtig

1. By- og Landskabsstyrelsen, Haraldsgade 53, 2100 København Ø.
2. Naturstyrelsen Fyn, Sollerupvej 24, 5600 Faaborg
3. Kommunalbestyrelsen i Nordfyns Kommune
4. Danmarks Naturfredningsforening, Masnedøgade 20, 2100 København Ø.
5. Danmarks Naturfredningsforenings lokalkomité, v/Kurt Gamborg Holm,
Bøgevangen 11, 5462 Morud
6. DOF-FYN's Fredningsudvalg v/Niels Andersen, Strandvænget 13, 5700 Svendborg
7. Dansk Ornitologisk Forening, Vesterbrogade 140, 1620 København V.
8. Friluftsrådet, c/o Søren Larsen, Lykkedamsvej 92, 5300 Kerteminde
9. Friluftsrådet, Scandiagade 13, 2450 København SV

Fredningsnævnet for Fyn

Albanigade 28, 5000 Odense C
Tlf. 66 11 47 12 - Telefax 66 12 97 12
E-mail: fyn@fredningsnaevn.dk

Odense, den 28 juli 2011
Journal nr.: Frs. 32/2011

Fjordens Dag
Sekretariatet
Korsløkke Ungdomsskole
Danmarksgade 10
5000 Odense C

Aktiviteter på Enebærodde på Fjordens Dag 2011

Fjordens Dag har ved skrivelse af 18. maj 2011 ansøgt om dispensation til en række aktiviteter.

Fredningsnævnet har de seneste mange år vejledt om, at langt de fleste af de nævnte aktiviteter ikke kræver dispensation.

De to aktiviteter, der kræver dispensation, er:

- Opstilling af telte til mindre udstillinger og
- Naturudstilling på ruten til Martinegården.

Fredningsnævnet har indhentet en udtalelse fra Nordfyns Kommune og Danmarks Naturfredningsforening. Begge anbefaler, at der gives dispensation til det ansøgte.

Afgørelse:

Fredningsnævnets formand finder, at der også i år kan gives dispensation til de to aktiviteter, der kræver dispensation - opstilling af telte til mindre udstillinger og til naturudstilling på ruten til Martinegården - .

Fredningsnævnets afgørelse er truffet i medfør af naturbeskyttelseslovens § 50, stk. 1.

Nævnets afgørelse kan i medfør af naturbeskyttelseslovens § 78, stk. 3, indbringes for Naturklagenævnet af de i samme lovs § 86 nævnte klageberettigede. Klagen indgives skriftligt til fredningsnævnet, der videresender klagen til Naturklagenævnet, jf. naturbeskyttelseslovens § 87, stk. 2.

Klagefristen er 4 uger fra den dag, afgørelsen er meddelt den klageberettigede.

Tilladelsen må ikke udnyttes, før ovennævnte frist er udløbet.

Tilladelsen bortfalder, såfremt den ikke er udnyttet inden 3 år efter, den er meddelt.

Jørgen Petersen



Fredningsnævnet for Fyn

Albanigade 28, 5000 Odense C
Tlf. 66 11 47 12 - Telefax 66 12 97 12

Modtaget i
Naturstyrelsen
21 JUNI 2012

Odense, den 18. juni 2012
Journal nr.: Frs. 6/2012


Hermed sendes genpart af nævnets skrivelse af d.d. til

Fjordens Dag
Sekretariatet
Korsløkke Ungdomsskole
Danmarksgade 10
5000 Odense C

Nævnets afgørelse kan indbringes for Natur- og Miljøklageævnet, Rentemestervej 8, 2400 København NV, inden 4 uger fra modtagelsen af nærværende meddelelse. Klagen indgives skriftligt til fredningsnævnet, der videresender klagen til Naturklagenævnet.

Det er en betingelse for Naturklagenævnets behandling af Deres klage, at De indbetaler et gebyr på 500 kr. til Naturklagenævnet. Nævnet vil sende Dem en opkrævning på gebyret, når nævnet har modtaget klagen fra fredningsnævnet. Naturklagenævnet vil ikke påbegynde behandlingen af klagen, før gebyret er modtaget. Vejledning om gebyrordningen kan findes på Naturklagenævnets hjemmeside, www.nkn.dk

Gebyret tilbagebetales, hvis De får helt eller delvis medhold i Deres klage.


P.N.A.
Benthe W. Nielsen
kontorfuldmægtig

1. By- og Landskabsstyrelsen, Haraldsgade 53, 2100 København Ø.
2. Naturstyrelsen Fyn, Sollerupvej 24, 5600 Faaborg
3. Kommunalbestyrelsen i Nordfyns Kommune
4. Danmarks Naturfredningsforening, Masnedøgade 20, 2100 København Ø.
5. Danmarks Naturfredningsforenings lokalkomité, v/Kurt Gamborg Holm,
Bøgevangen 11, 5462 Morud
6. DOF-FYN's Fredningsudvalg v/Niels Andersen, Strandvænget 13, 5700 Svendborg
7. Dansk Ornitologisk Forening, Vesterbrogade 140, 1620 København V.
8. Friluftsrådet, c/o Søren Larsen, Lykkedamsvej 92, 5300 Kerteminde
9. Friluftsrådet, Scandiagade 13, 2450 København SV

Fredningsnævnet for Fyn

Albanigade 28, 5000 Odense C
Tlf. 66 11 47 12 - Telefax 66 12 97 12
E-mail: fyn@fredningsnaevn.dk

Odense, den 18 juni 2012
Journal nr.: Frs. 6/2012

Fjordens Dag
Sekretariatet
Korsløkke Ungdomsskole
Danmarksgade 10
5000 Odense C

Aktiviteter på Enebærodde på Fjordens Dag 2012

Fjordens Dag har ved skrivelse af 12. marts 2012 ansøgt om dispensation til en række aktiviteter.

Fredningsnævnet har de seneste mange år vejledt om, at langt de fleste af de nævnte aktiviteter ikke kræver dispensation.

De to aktiviteter, der kræver dispensation, er:

- Opstilling af telte til mindre udstillinger og
- Naturudstilling på ruten til Martinegården.

Fredningsnævnet har indhentet en udtalelse fra Nordfyns Kommune, Danmarks Naturfredningsforening og Naturstyrelsen. Alle anbefaler, at der gives dispensation til det ansøgte.

Afgørelse:

Et enigt Fredningsnævn finder, at der også i år kan gives dispensation til de to aktiviteter, der kræver dispensation - opstilling af telte til mindre udstillinger og til naturudstilling på ruten til Martinegården - .

Fredningsnævnets afgørelse er truffet i medfør af naturbeskyttelseslovens § 50, stk. 1.

Nævnets afgørelse kan i medfør af naturbeskyttelseslovens § 78, stk. 3, indbringes for Naturklagenævnet af de i samme lovs § 86 nævnte klageberettigede. Klagen indgives skriftligt til fredningsnævnet, der videresender klagen til Naturklagenævnet, jf. naturbeskyttelseslovens § 87, stk. 2.

Klagefristen er 4 uger fra den dag, afgørelsen er meddelt den klageberettigede.

Tilladelsen må ikke udnyttes, før ovennævnte frist er udløbet.

Tilladelsen bortfalder, såfremt den ikke er udnyttet inden 3 år efter, den er meddelt.


Jørgen Petersen

Fredningsnævnet for Fyn

Albanigade 28, 5000 Odense C
Tlf. 66 11 47 12 - Telefax 66 12 97 12
E-mail: fyn@fredningsnaevn.dk

Odense, den 3. maj 2013
Journal nr.: Frs. 13/2013

Fjordens Dag
Sekretariatet
Korsløkke Ungdomsskole
Danmarksgade 10
5000 Odense C

Aktiviteter på Enebærodde på Fjordens Dag 2013

Fjordens Dag har ved skrivelse af 18. april 2013 ansøgt om dispensation til en lang række aktiviteter.

Fredningsnævnet har de seneste mange år vejledt om, at langt de fleste af de nævnte aktiviteter ikke kræver dispensation.

De to aktiviteter, der kræver dispensation, er:

- opstilling af telte til mindre udstillinger, og
- naturudstilling på ruten til Martinegården

Afgørelse

Fredningsnævnets formand finder, at der også i år kan gives dispensation til de to aktiviteter, der kræver dispensation - opstilling af telte til mindre udstillinger, og til naturudstilling på ruten til Martinegården -.

Afgørelsen er truffet af formanden alene jf. § 10, stk. 5 i bekendtgørelse nr. 1173 af 20. november 2006 om forretningsorden for fredningsnævn.

Klagevejledning

Afgørelsen kan i medfør af naturbeskyttelseslovens § 78, stk. 3, indbringes for Natur- og Miljøklagenævnet af de i samme lovs § 86 nævnte klageberettigede. Klagen indgives skriftligt til Fredningsnævnet, der videresender klagen til Naturklagenævnet, jf. naturbeskyttelseslovens § 87, stk. 2.

Klagefristen er 4 uger fra den dag, afgørelsen er meddelt den klageberettigede.

Det er en betingelse for Natur- og Miljøklagenævnets behandling af din klage, at du indbetaler et gebyr på 500 kr.

Du modtager en opkrævning på gebyret fra Natur- og Miljøklagenævnet, når nævnet har modtaget klagen fra Fredningsnævnet. Du skal benytte denne opkrævning ved indbetaling af gebyret. Natur- og Miljøklagenævnet modtager ikke check eller kontanter. Natur- og Miljøklagenævnet påbegynder behandlingen af klagen, når gebyret er modtaget. Betales gebyret ikke på den anviste måde og inden for den fastsatte frist på 14 dage, afvises klagen fra behandling. Vejledning om gebyrbetalingen kan findes på Natur- og Miljø-

lagenævnets hjemmeside.

Gebyret tilbagebetales, hvis

- 1) klagesagen fører til, at den påklagede afgørelse ændres eller ophæves,
- 2) klageren får helt eller delvis medhold i klagen, eller
- 3) klagen afvises som følge af overskredet klagefrist, manglende klageberet-
telse eller fordi klagen ikke er omfattet af Natur- og Miljøklagenævnets
kompetence.

Det bemærkes, at hvis den eneste ændring af den påklagede afgørelse er forlængelse af frist for efterkommelse af afgørelse som følge af den tid, der er medgået til at behandle sagen i klagenævnet, tilbagebetales gebyret dog ikke.

Natur- og Miljøklagenævnet kan også beslutte at tilbagebetale klagegebyret, hvis

- 1) der er indledt forhandlinger med afgørelsens adressat og/eller førstein-
stansen om projektilpasninger, og disse forhandlinger fører til, at klager
trækker sin klage tilbage, eller
- 2) klager i øvrigt trækker sin klage tilbage, før Natur- og Miljøklagenævnet
har truffet afgørelse i sagen.

Gebyret tilbagebetales dog ikke, hvis nævnet vurderer, at der er forhold, der taler imod at tilbagebetale gebyret, f.eks. hvis klagen trækkes tilbage meget sent, herunder efter at klager har haft et afgørelsesudkast i partshøring.


Jørgen Petersen

Fredningsnævnet for Fyn

Albanigade 28, 5000 Odense C
Tlf. 66 11 47 12 - Telefax 66 12 97 12
E-mail: fyn@fredningsnaevn.dk

Odense, den 3. juni 2014
Journal nr.: Frs. 12/2014

Fjordens Dag
Sekretariatet
Korsløkke Ungdomsskole
Danmarksgade 10
5000 Odense C

Aktiviteter på Enebærodde på Fjordens Dag 2014.

Fjordens Dag har ved udateret skrivelse ansøgt om dispensation til

- Opstilling af telte til mindre udstillinger
- Naturudstilling på ruten til Martinegården

Afgørelse

Fredningsnævnets formand finder, at der også i år kan gives dispensation til de to aktiviteter, der kræver dispensation - opstilling af telte til mindre udstillinger, og til naturudstilling på ruten til Martinegården -.

Afgørelsen er truffet af formanden alene jf. § 10, stk. 5 i bekendtgørelse nr. 1173 af 20. november 2006 om forretningsorden for fredningsnævn.

Klagevejledning

Afgørelsen kan i medfør af naturbeskyttelseslovens § 78, stk. 3, indbringes for Natur- og Miljøklagenævnet af de i samme lovs § 86 nævnte klageberettigede. Klagen indgives skriftligt til Fredningsnævnet, der videresender klagen til Naturklagenævnet, jf. naturbeskyttelseslovens § 87, stk. 2.

Klagefristen er 4 uger fra den dag, afgørelsen er meddelt den klageberettigede.

Det er en betingelse for Natur- og Miljøklagenævnets behandling af din klage, at du indbetaler et gebyr på 500 kr.

Du modtager en opkrævning på gebyret fra Natur- og Miljøklagenævnet, når nævnet har modtaget klagen fra Fredningsnævnet. Du skal benytte denne opkrævning ved indbetaling af gebyret. Natur- og Miljøklagenævnet modtager ikke check eller kontanter. Natur- og Miljøklagenævnet påbegynder behandlingen af klagen, når gebyret er modtaget. Betales gebyret ikke på den anviste måde og inden for den fastsatte frist på 14 dage, afvises klagen fra behandling. Vejledning om gebyrbetalingen kan findes på Natur- og Miljøklagenævnets hjemmeside.

Gebyret tilbagebetales, hvis

- 1) klagesagen fører til, at den påklagede afgørelse ændres eller ophæves,
- 2) klageren får helt eller delvis medhold i klagen, eller
- 3) klagen afvises som følge af overskredet klagefrist, manglende klageberettigelse eller fordi klagen ikke er omfattet af Natur- og Miljøklagenævnets


kompetence.

Det bemærkes, at hvis den eneste ændring af den påklagede afgørelse er forlængelse af frist for efterkommelse af afgørelse som følge af den tid, der er medgået til at behandle sagen i klagenævnet, tilbagebetales gebyret dog ikke.

Natur- og Miljøklagenævnet kan også beslutte at tilbagebetale klagegebyret, hvis

- 1) der er indledt forhandlinger med afgørelsens adressat og/eller førsteinstansen om projektilpasninger, og disse forhandlinger fører til, at klager trækker sin klage tilbage, eller
- 2) klager i øvrigt trækker sin klage tilbage, før Natur- og Miljøklagenævnet har truffet afgørelse i sagen.

Gebyret tilbagebetales dog ikke, hvis nævnet vurderer, at der er forhold, der taler imod at tilbagebetale gebyret, f.eks. hvis klagen trækkes tilbage meget sent, herunder efter at klager har haft et afgørelsesudkast i partshøring.


Jørgen Petersen

Afgørelse af 13. maj 2015

Fjordens Dag har i lighed med de tidligere år ansøgt fredningsnævnet om dispensation fra fredningen af Hofmangsgave til afholdelse af aktiviteter på Enebærodde under Fjordens dag. I ansøgningen, der er dateret den 20. april 2015, oplyser ansøgeren, at der søges om tilladelse til:

- Opstilling af telte til mindre udstillinger
- Naturudstilling på ruten til Martinegården

Det fremgår endvidere, at teltene og udstillingen, der opstilles den 12. september 2015, fjernes straks efter Fjordens dag, søndag den 13. september 2015, og den nødvendige oprydning foretages.

Opstillingen vil ske i området omkring Martinegården, Halshusene 41, Enebærodde, 5450 Otterup. Ansøgningen svarer til ansøgninger fra tidligere år, som er imødekommet af fredningsnævnet.

Sagens behandling

Afgørelsen er truffet af formanden alene med hjemmel i § 10, stk. 5 i bekg. Nor. 1173 af 20. november 2006 om forretningsorden for fredningsnævn.

Sagens afgørelse

Idet fredningsnævnets formand ikke finder, at opstilling af enkelte telte og etablering af en midlertidig naturudstilling i en periode på nogle få dage vil stride mod fredningens formål, meddeler nævnets formand dispensation til opstilling af telte til mindre udstilling og etablering af naturudstilling på ruten ved Martinegården i forbindelse med aktiviteten Fjordens Dag den 13. september 2015. Dispensationen er givet med hjemmel i naturbeskyttelseslovens § 50, stk. 1 og under forudsætning af, at teltene og udstillingen fjernes straks efter afvikling af Fjordens Dag, og at der foretages oprydning.

Klage skal ske via Natur- og Miljøklagenævnets klageportal, som der linkes til på www.nmkn.dk, hvor der også er nærmere vejledning i klageproceduren, se www.nmkn.dk/klage/hvordan-klager-du.

Det er en betingelse for Natur- og Miljøklagenævnets behandling af klagen, at der indbetales et gebyr til Natur- og Miljøklagenævnet. Der kan findes nærmere vejledning om betaling af klagegebyr på Natur- og Miljøklagenævnets hjemmeside www.nmkn.dk.

Såfremt der indgives en klage, må nævnets dispensation ikke udnyttes, før sagen er færdigbehandlet og stadfæstet af Natur- og Miljøklagenævnet.



Anni Højmark
formand

Afgørelse af 19. august 2019

Formandsafgørelse, hvorved der meddeles dispensation til opsætning af skilte/skråborde og bord/bænkesæt på Enebærodde

Nordfyns Kommune har ansøgt fredningsnævnet om dispensation til at opsætte i alt 8 skråborde, 11 bord/bænkesæt samt 1 vejviserskilt på Enebærodde, der er beliggende indenfor fredningen af Hofmangsgave. Baggrunden for ansøgningen er, at Nordfyns Kommune ønsker at øge oplevelsen for de mennesker, der besøger Enebærodde og give dem en mere tidssvarende formidling og oplevelse. Opsætningen sker delvis til erstatning for udtjente skilte og bord/bænkesæt.

Området ejes af Stiftelsen Hofmangsgave, og den ønskede placering, som fremgår af kortet nedenfor, sker på følgende matr.nr. 1p – 1i – 1q – 1d Hofmangsgave Hgd., Norup med adressen Hofmangsgavevej 23 og Halshusene 45, 5450 Otterup.



Fredningen

Hofmangsgavefredningen blev besluttet ved Overfredningsnævnets kendelse af 12. oktober 1980. Formålet med fredningen er landskabsbevaring og naturpleje samt sikring af adgangsmuligheder for offentligheden.

Fredningen indeholder et sædvanligt forbud mod bebyggelse og opstilling af skure, campingvogne, telte, master m.v.

Sagsfremstilling

Der er tale om 8 skråborde, 11 bord/bænkesæt og 1 vejviserskilt, som tjener et offentligt formål til støtte for friluftslivet og som er frit tilgængeligt for områdets besøgende. Placeringen sker fortrinsvis på steder, hvor der i forvejen er placeret et bord/bænkesæt, en skraldespand eller et skilt, som en tilføjelse eller erstatning, og hvor der færdes mange besøgende. Desuden fremgår det af ansøgningen, at man vil tage hensyn til, at placeringen så vidt muligt ikke forstyrrer udsigten.

Materialevalg:

Der er tale om et materialevalg og en dimensionering, der er standardiseret i Nordfyns Kommunes kvalitets- og designmanual. Bord/bænkesæt er udført i 3 mm. 4-kantet galvaniseret stålør med hårdttræ, trykimprægneret fyr eller sort EV-plank (Miljøren Polystyren). Skråbordene er lavet af polycarbonat (dimension 415 x 300 mm), og til skråbordene er der bestemte skabeloner afhængig af emnet, der skal formidles om. Skråbordene vil stå på en stander af pulverlakeret aluminiumsprofil 150 x 12 mm. med usynlige svejsede samlinger (dimension 150 x 150 x 1140 mm).

Træpullert til vejviserskiltet er lavet af ege- eller robinietræ (dimension 125 x 125 mm, h=1500 mm) med piktogrammer, som viser vej til Martinegården og Fyret.

De pågældende installationer agtes placeret således:

" Ved de nye lokaliteter ønskes der opstillet:

- 1. To skråborde; et skråbord med generel information om Enebærodde (Nordfyns Kommune) og et skråbord som informerer om Nordfyns andre naturperler (Nordfyns Erhverv og Turisme). Placeres foran busken ved lågen (fig. 3).*
- 2. Et skråbord (Nordfyns Kommune) der fortæller om klimasikring af Enebærodde samt et nyt bord/bænkesæt. Placeres hvor det gamle bord/bænkesæt står (fig. 7).*
- 3. Et skråbord om fremtidig EU-projekt Better BirdLIFE (opsættes kun hvis projektet realiseres). Placeres ved siden af et allerede eksisterende skilt fra Naturstyrelsen (se fig. 4).*
- 4. Et skråbord (Nordfyns Kommune) om fuglelivet på og omkring Enebærodde samt et nyt bord/bænkesæt. Placeres hvor det gamle bord/bænkesæt står.*
- 5. Opsætning af vejviserskilt.*
- 6. Et skråbord (Nordfyns Kommune) om Martinegården, som placeres ved skraldespanden og vejen (se fig. 5). Her ønsker kommunen desuden at placere fire borde/bænkesæt, til gavn for dagsgæsterne, spejderne og Fjordens dag. To bord/bænkesæt placeres NØ for Martinegården, hvor der står to ældre bord/bænkesæt. SØ for Martinegården på et grønt areal placeres de sidste to borde til højre for vejen på fig.5.*

7. Et skråbord (Nordfyns Kommune) om hugormen, samt to bord/bænkesæt. Placeres hvor det nuværende bordbænkesæt står og nr. 2 bord placeres 5- 10 m fra nr. 1 på modsatte side af skraldespand og langs stien.
8. Et skråbord (Nordfyns Kommune), om Fyrets historie samt tre bord/bænkesæt. Placeres hvor nuværende bord/bænkesæt står og tæt på skraldespand med 5-10 meters afstand i mellem (fig. 6).

Det ansøgte er beliggende i Natura 2000-område nr. 110 (fuglebeskyttelsesområde nr. 75 og habitatområde nr. 94)

Udpegningsgrundlaget for fuglebeskyttelsesområde nr. 75:

Udpegningsgrundlag for Fuglebeskyttelsesområde nr. 75		
Fugle:	knopsvane (T)	sangsvane (T)
	havørn (TY)	rørhøg (Y)
	blishøne (T)	klyde (Y)
	hjejle (T)	splitterne (Y)
	fjordterne (Y)	havterne (Y)

Udpegningsgrundlaget for habitatområde nr. 94:

Udpegningsgrundlag for Habitatområde nr. 94		
Naturtyper:	Sandbanke (1110)	Vadeflade (1140)
	Lagune* (1150)	Bugt (1160)
	Rev (1170)	Strandvold med enårige planter (1210)
	Strandvold med flerårige planter (1220)	Kystklint/klippe (1230)
	Enårig strandengsvegetation (1310)	Strandeng (1330)
	Søbred med småurter (3130)	Vandløb (3260)
	Våd hede (4010)	Tør hede (4030)
	Enekrat (5130)	Kalkoverdrev* (6210)
	Tidvis våd eng (6410)	Urtebræmme (6430)
	Kildevæld* (7220)	Rigkær (7230)
	Bøg på muld (9130)	Ege-blandskov (9160)
Arter:	Skæv vindelsnegl (1014)	

Høring

Ejeren, Stiftelsen Hofmangave har meddelt, at de ikke har indvendinger mod projektet.

Miljøstyrelsen har udtalt, at det ansøgte efter Miljøstyrelsens vurdering ikke vil medføre en væsentlig negativ påvirkning af Natura 2000-områdets udpegningsgrundlag eller beskadigelse/ødelæggelse af plantearter eller yngle- eller rasteområder for de dyrearter, der fremgår af habitatdirektivets bilag IV.

Kystdirektoratet har meddelt dispensation i medfør af naturbeskyttelseslovens § 65b, stk. 1, jf. § 15 til det ansøgte.

Fredningsnævnets begrundelse og afgørelse

Denne afgørelse er truffet af fredningsnævnets formand i henhold til forretningsordenen for fredningsnævn § 10, stk. 5, da sagen skønnes at være af underordnet betydning i forhold til fredningens formål.

Da der er tale om opstilling af beskedne anlæg, delvis til erstatning af eksisterende, som understøtter fredningens formål om at sikre offentlighedens adgang og dermed oplevelse af stedet, og disse placeres nær eksisterende faciliteter og hvor der færdes mange mennesker, meddeler fredningsnævnet dispensation til det ansøgte.

Dispensationen er givet i medfør af naturbeskyttelseslovens § 50, stk. 1.

Det er under henvisning til Miljøstyrelsens og Kystdirektoratets vurdering tillige nævnets vurdering, at det ansøgte ikke påvirker Natura 200-området væsentligt eller vil ødelægge eller beskadige plantearter eller leve- eller voksesteder for de dyrearter, der er omfattet af habitatdirektivets bilag IV.

Der kan klages over denne afgørelse til Miljø- og Fødevarerklagenævnet. Klagefristen udløber 4 uger efter, at afgørelsen er meddelt.

Klage skal ske via nævnets klageportal, som der linkes til på www.nmkn.dk, hvor der også er nærmere vejledning i klageproceduren, se www.nmkn.dk/klage/hvordan-klager-du.

Det er en betingelse for Miljø- og Fødevarerklagenævnets behandling af en klage, at den, der klager indbetaler et gebyr på 900 kr. for privatpersoner og 1.800 kr. for virksomheder og organisationer. Der kan findes nærmere vejledning om betaling af klagegebyr på Nævnenes hus' hjemmeside www.naevneneshus.dk og www.nmkn.dk.

Tilladelsen må ikke udnyttes før klagefristen er udløbet, eller behandling af en eventuel klage måtte være afsluttet.

Tilladelsen bortfalder, hvis den ikke er udnyttet inden 3 år efter, den er givet, jf. naturbeskyttelseslovens § 50, stk. 1, jf. § 66, stk. 2.



Anni Højmark
formand

Formandsafgørelse af 16. marts 2023

Ansøgning om dispensation til at opstille en oplysningstavle

Nordfyns Kommune har ved mail af 30. november 2022 ansøgt om dispensation til at opstille en oplysningstavle på matr.nr. 1p Hofmangave Hgd., Norup.

Denne afgørelse er truffet på skriftligt grundlag som en formandsbeslutning i henhold til forretningsordenens § 10, stk. 5.

Sagsfremstilling

Af ansøgningsmailen fremgår blandt andet:

" ...

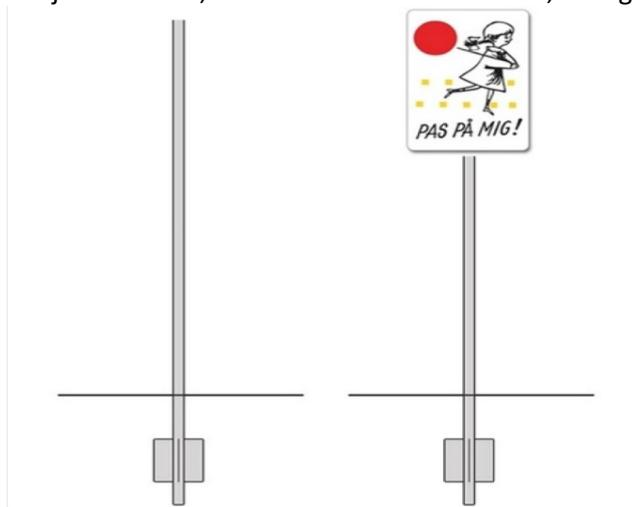
Vi har en dyreholder som har bedt os om at opstille en oplysningstavle om, hvordan man omgås fritgående, græssende kreaturer, især når man har hund med på gåturen. Tavlen skal stå for enden af Ausasvej, der hvor der er en bom hen over vejen der filtrerer kørende trafik fra gående (se kortudsnit nedenfor).

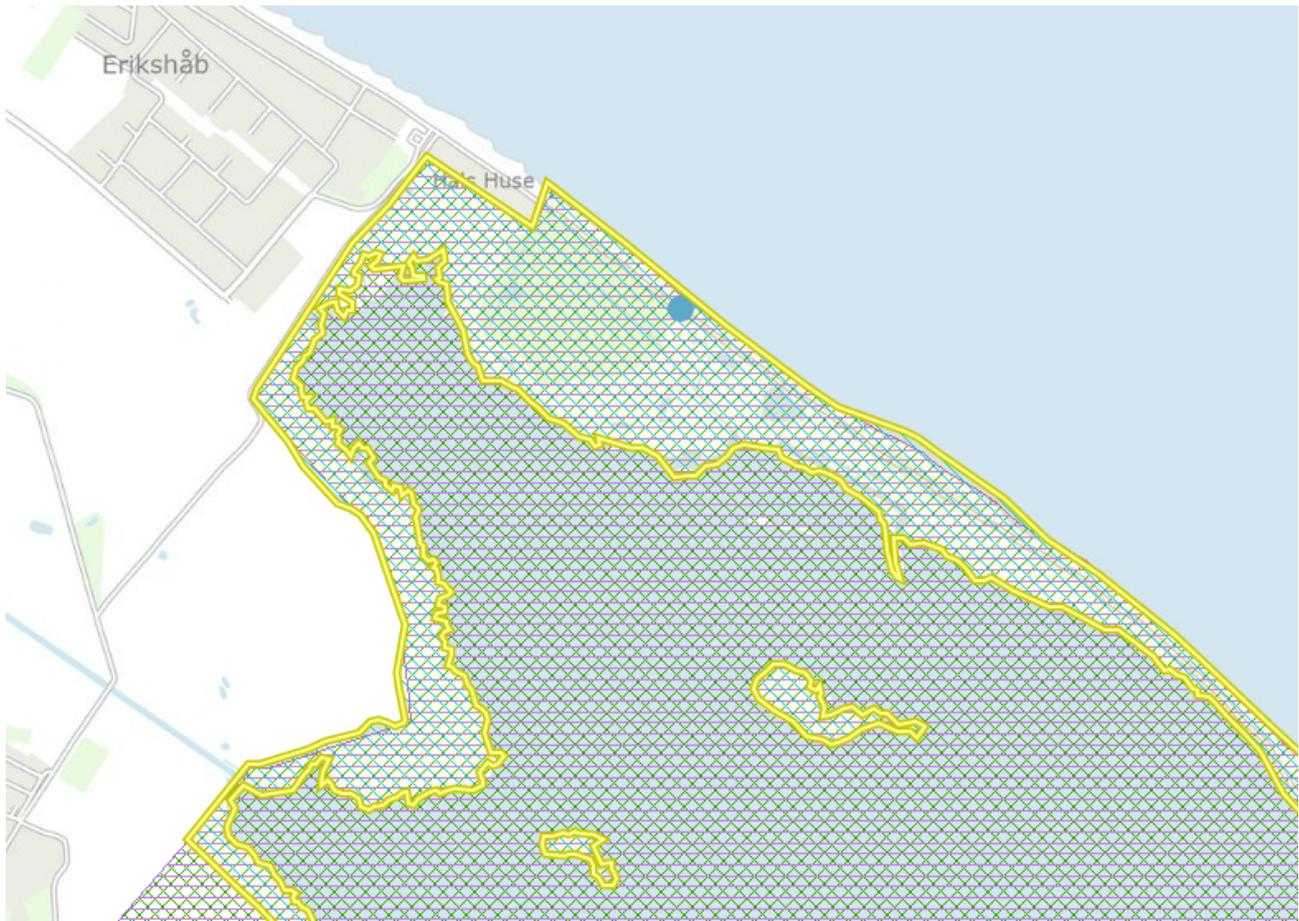
Vi planlægger en A3 (måske A2) tavle i portrætformat, opsat på en standard 2500mm stålstander (<https://www.shopsign.dk/standere-250cm>). Standeren nedgraves 800mm, så skiltet bør ende med at stå i "øjnehøjde" for voksne forbipasserende.

Vi vil hermed gerne ansøge om dispensation til opstilling af dette skilt indenfor fredningen. Vi mener selv at formålet med skiltet er almenyttigt, og at den placering vi har valgt IKKE kompromitterer de fredede landskabelige værdier i området. Endelig vil skiltet kun stå få meter inde i fredningen, hvis det står ved bommen.

" ..."

Af hjemmesiden, som kommunen henviser til, fremgår nedenstående eksempel på et skilt:





Det ansøgte skilts omtrentlige placering i fredningen er vist med blå prik. Fredningen er vist med gul streg. Natura-2000 område nr. 110 (Habitatområdenr. 94 og Fuglebeskyttelsesområdenr. 75) Odense Fjord er vist med lilla striber og grønne tern.

Fredningen

Området ligger inden for fredningen af Hofmansgave, Enebærodde, der blev fredet ved Overfredningsnævnets kendelse af 12. oktober 1980. Af Overfredningsnævnets kendelse fremgår blandt andet følgende om formålet med fredningen:

” ...

Fredningen tilsigter i første række at bevare de landskabelige værdier i området og beskytte de til området knyttede naturvidenskabelige interesser i navnlig botanisk og zoologisk henseende, bl.a. ved foranstaltninger til bevaring eller genskabelse af østdanske hedesamfund. Fredningen tilsigter endvidere at give offentligheden en øget adgang til Enebærodde under respekt af de naturvidenskabelige interesser.

...”

Fredningen har desuden følgende bestemmelser, som omhandler installationer i det fredede område:

” ...

§ 1. Yderligere bebyggelse må ikke finde sted, og der må ikke opstilles skure eller andre indretninger af bygningsmæssig karakter, ej heller campingvogne, telte eller andre til beboelse tjenlige indretninger.

...

§ 2. Der må ikke opstilles master eller føres luftledninger hen over de fredede arealer. Disse må heller ikke benyttes til henkastning af affald, som bilophugningspladser eller til lignende formål ...”

Høring

Friluftsrådet har ved mail af 19. december 2022 udtalt blandt andet:

” ...

Friluftsrådet vil gerne se positivt på denne ansøgning, da vi her er i noget centralt om offentlig afgang og tryghed for besøgende uden at skade de græssende dyr og skabe ekstra udgifter for dyre holder.

...”

Danmarks naturfredningsforening og Dansk Ornitologisk Forening har valgt ikke at udtale sig.

Denne sag er afgjort på skriftligt grundlag.

Fredningsnævnets begrundelse og afgørelse

Denne afgørelse træffes som en formandsbeslutning, da det ansøgte, således som det er beskrevet, skønnes at være af underordnet betydning i forhold til fredningens formål, jf. forretningsordenens § 10, stk. 5.

Opstillingen af det ansøgte skilt understøtter fredningens formål om at øge adgangen til området og påvirker med sin størrelse og udførelse ikke omgivelserne på en sådan måde, at det er i strid med fredningens formål om at bevare de landskabelige værdier og naturvidenskabelige interesser i området.

På denne baggrund og henset til det oplyste om, at skiltet skal placeres et sted, hvor det forekommer naturligt at opstille et oplysningsskilt som det ansøgte, meddeler formanden dispensation som ansøgt.

Under hensyn til det oplyste om hvorledes skiltet skal opsættes, skiltets dimensioner og de anvendte materialer er naturbeskyttelseslovens § 50, stk. 2 og 3 ikke til hinder for den meddelte dispensation, ligesom formanden vurderer, at det ansøgte ikke skader integriteten af Natura-2000 område nr. 110 (Habitatområdenr. 94 og Fuglebeskyttelsesområdenr. 75) Odense Fjord.

Dispensationen er givet i medfør af naturbeskyttelseslovens § 50, stk. 1.

Der kan klages over denne afgørelse til Miljø- og Fødevarerklagenævnet. Klagefristen udløber 4 uger efter, at afgørelsen er meddelt.

Klage skal ske via nævnets klageportal, som der linkes til på <https://kpo.naevneneshus.dk>, hvor der også er nærmere vejledning i klageproceduren, se <https://naevneneshus.dk>.

Det er en betingelse for Miljø- og Fødevarerklagenævnets behandling af en klage, at den, der klager indbetaler et gebyr på 900 kr. for privatpersoner og 1.800 kr. for virksomheder og organisationer. Der kan findes nærmere vejledning om betaling af klagegebyr på Nævnenes hus' hjemmeside www.naevneneshus.dk.

Tilladelsen må ikke udnyttes før klagefristen er udløbet, eller behandling af en eventuel klage måtte være afsluttet.

Tilladelsen bortfalder, hvis den ikke er udnyttet inden 3 år efter, den er givet, jf. naturbeskyttelseslovens § 50, stk. 1, jf. § 66, stk. 2.

A handwritten signature in blue ink, appearing to be 'Anni Højmark', written in a cursive style.

Anni Højmark
formand